

Po celý rok zábava  
**ZIMA**



**Šumava**



**Šumava – užijte si zimní radovánky**

[www.prima-apartmany.cz](http://www.prima-apartmany.cz)



Sem zadejte text

## Obsah

	strana
01 Šumava – užijte si zimní radovánky .....	5
02 Užijte si zimní radovánky na šumavských svazích .....	7
03 Užijte si zimní radovánky na bruslích .....	47
04 Užijte si adrenalin na sněhu .....	49
05 Užijte si zimní radovánky v bílé stopě .....	53
06 Užijte si toulky zasněženou krajinou .....	55
07 Relaxujte aktivně ... při vodních hrátkách .....	61
08 Relaxujte aktivně ... při sportu a zábavě .....	65

	strana
09 Vydejte se za poznáním .....	69
10 Nahlédněte do minulosti .....	75
11 Dotkněte se šumavských řemesel .....	77
12 Ochutnejte tradiční regionální kuchyni .....	81
13 Buďte u toho .....	85
14 Rejstřík turistických cílů .....	87
15 Vyzkoušejte jedinečnou šumavskou pohostinnost .....	95
16 Seznam informačních center .....	106

[www.prima-apartmany.cz](http://www.prima-apartmany.cz)

## LEGENDA

-  sjezdové lyžování
-  běžecká stopa
-  bruslení
-  sáňkařská, bobová dráha
-  půjčovna vybavení pro zimní sporty
-  servis
-  lyžařská škola
-  snowboarding
-  snowpark
-  snowtubing
-  sněžnice
-  snowkiting
-  psí, koňské spřežení
-  vleč
-  sedačková lanovka
-  pohyblivý koberec
-  dětské lyžařské hřiště
-  parkování
-  umělé zasněžování
-  večerní lyžování
-  koupání, vodní hrátky
-  adrenalin
-  turistika
-  bowling, kuželky
-  tenis, ricochet, squash
-  relaxace, wellness

-  fitness
-  hlídání dětí, programy pro děti
-  doporučujeme i pro rodiny s dětmi
-  doporučujeme i pro milovníky přírody
-  doporučujeme i pro aktivní sportovce
-  doporučujeme i pro seniory
-  muzeum, galerie
-  muzeum – historie
-  muzeum – geografie
-  muzeum – příroda
-  muzeum – technika
-  muzeum – hobby
-  sklářství, sklo

-  umění, fotografie
-  pro zvidavé
-  zámek
-  zřícenina
-  sakrální památka
-  místo rozhledu, rozhledna
-  přírodní zajímavost, příroda
-  tradice, ukázka řemesel
-  regionální pokrmy
-  veřejné stravování, občerstvení
-  ubytování
-  pod střechou
-  za každého počasí



Šumava

## 01 Šumava – užijte si zimní radovánky



Šumava patří mezi kolébky **lyžařského sportu** v českých zemích. Podle některých historiků se dokonce lyže objevily na Šumavě dříve než v Krkonoších. Doložen je fakt, že v roce 1894 zakoupil majitel slavného hotelu Prokop na Špičáku pro své dva syny několik párů lyží. Ti pak učili

všechny zájemce z vnitrozemí otevřela dokořán a na Šumavu mířilo stále více turistů nejen za krásnou přírodou, ale také za lyžováním. V Železně Rudě byla otevřena půjčovna lyží, místní **koláři** začali vyrábět nový sortiment – **lyže a hůlky**. První klasické lyžařské závody

se uskutečnily v prosinci 1902 na Špičáku. Nový sport se rychle rozšiřoval nejen na Železnorudsku, ale také na jižní Šumavě a v Bavorském lese.

Šumava nabízí díky svým četným vrcholům ideální podmínky pro **sjezdové lyžování** a její rozsáhlé pláně zase

vyhovují vyznavačům **bílých stopy**. V poslední době se nabídka zimního sportovního vyžití na Šumavě podstatně rozšiřuje – stále populárnější je putování zasněženou přírodou na **sněžnicích** či jízda na saních se **psím spřežením**, pozorování zvěře a mnohé



hosty hotelu základům nového sportu a položili tak základy šumavskému sportovnímu lyžování.

Po otevření železniční trati *Praha – Plzeň – Železná Ruda* se brána k lyžování pro



další aktivity. Hotely a penziony na české i bavorské straně hranice nabízejí svým hostům **wellness** pobyty, ochutnávky místních gastronomických specialit a další lákadla.

## 02 Užijte si zimní radovánky na šumavských svazích

Zasněžené svahy šumavských kopců a hor jsou tím pravým místem pro vaše **zimní dobrodružství**.

Přírodního sněhu bývá dostatek a kilometry sjezdových tratí čekají na vaši odvahu. Spusťte se ze svahu a pokořte podle svých sil a zkušeností lehké

Šumavská zimní střediska jsou správnou volbou hlavně pro rodiny s dětmi. Provozovatelé myslí i na ty nejmenší a vybavují svahy dětskými lyžařskými **hřišti** s mnoha **atrakcemi**.

Areály se stále modernizují, aby držely vysokou evropskou úroveň. K radosti



i obtížnější perfektně upravené tratě. Ti odvážnější si mohou vyzkoušet sjet nejpříkřejší sjezdovku v republice. Najdete ji na **Špičáku** u Železné Rudy.



**snowboardistů** přibývají nové prvky ve **snowparcích**.

**I bavorské sjezdovky** prověří vaše schopnosti všech úrovní. Nabízí pohodové lyžování, ale i trochu adrenalinu. Ten největší zažijete na nejvyšší hoře



Bavorska ve skiareálu **Javor** na sjezdovce **Světového poháru**. Nechte se zlákat na dráhu špičkových sportovců?



SKI  
areál Špičák  
www.spicak.cz

www.prima-apartmany.cz



## Ski areál Špičák

lyzovani.spicak.cz



### Špičák

tel.: +420 376 397 167  
info@spicak.cz  
lyzovani.spicak.cz

►GPS: 49°9'54.058"N, 13°13'18.418"E

Počet sjezdovek: 13

Délka sjezdovek celkem: 8,4 km

Sportovní areál nabízí pět sjezdovek, dvě cvičné louky a snowpark v celkové délce více než 8 kilometrů. Převahu zajišťuje necelých 1300 metrů dlouhá čtyřsedačková lanovka a 10 vleků. Za hodinu jsou schopny přepravit až 5500 lyžařů.

Sjezdovku můžete zvolit podle svých schopností. Nejdelší dojezd má **Turistická sjezdovka**, na které si vychutnáte délku **1805 metrů**. Vaši připravenost prověří sjezdovka **Šance**. Tu ocení především zdatní lyžaři. Na začátečníky čeká cvičný svah

a cvičná louka, na děti **lyžařské hřiště Penguinland** s baby vlekem, kobercem a figurkami zvířátek. Začínající a pokročilí snowboardisté si zajezdí ve **snowparku**, kde nechybí raily i skoky pro začínající i pokročilé jezdce.

Samozřejmostí je **večerní lyžování** a doprava návštěvníků do areálu **skibusy**. Do rolbami pravidelně upravených **běžec-kých stop** se mohou vydat lyžaři na běžkách. Na výběr mají různé trasy, některé vedou z části i sousedním Bavorskem.

Lyžařská a snowboardová škola **Ski school Špičák**  
tel.: +420 723 438 359  
skiskola@spicak.cz



Špičák 77  
tel.: +420 731 104 288  
korytak@seznam.cz  
www.skiservisprofi.cz

►GPS: 49°10'20.895"N, 13°13'25.538"E



Půjčovna lyží a snowboardů Špičák  
tel.: +420 376 397 167  
pujcovna@spicak.cz  
lyzovani.spicak.cz

Největší sjezdařský areál na Šumavě blízko Železných Rud. Svým rozsahem a službami je **ideálním centrem** pro všechny lyžaře. Na méně příkrých sjezdovkách se budou dobře cítit méně zdatní lyžaři i děti. Na své si přijdou i vyznavači **prudších svahů** a také **snowboardisté**.



sitour





## Lyžařský areál Nad nádražím

www.skinadrazi.cz



### Železná Ruda

tel.: +420 376 387 288, +420 603 418 357  
ruda@vypalky.cz  
www.skinadrazi.cz

►GPS: 49°8'28.598"N, 13°13'51.1"E

**Počet sjezdovek:** 2

**Délka sjezdovek celkem:** 1 km

Má dvě středně obtížné sjezdovky dlouhé 620 a 300 metrů. Na táhlých upravených sjezdovkách se budou dobře cítit zkušenější lyžaři, ale i začátečníci a rodiny s dětmi, kterým personál ochotně poradí.

Zimní středisko je díky odbavovacím **turniketům** propojeno s nedalekým lyžařským areálem *Belveder*. Na jednu jízdenku si tak můžete zalyžovat celkem na pěti sjezdovkách, na které vás přepraví pět lyžařských vleků.

Zasněžovací zařízení zajistí dostatek sněhu při denním i **večerním lyžování**. V areálu je **půjčovna** vybavení pro lyžaře i snowboardisty.

✚ **Lyžařská a snowboardová škola (Ski school Špičák)**  
zázemí lyžařské školy – Nad nádražím, Špičák  
tel.: +420 602 457 611  
skiskola@spicak.cz  
www.skinadrazi.cz

✚ **SKI SNOW MAX**  
Železná Ruda 363  
tel.: +420 603 524 262  
filip.pe@quick.cz  
www.ski-snowmax.cz  
►GPS: 49°8'16.668"N, 13°13'52.338"E

Areál viditelný z hlavní silnice leží zhruba 300 metrů od železniční stanice Železná Ruda. Nabízí kompletní servis pro lyžaře.



## Lyžařský areál Samoty

www.samoty.com



### Železná Ruda

tel.: +420 777 216 887, +420 777 853 306,  
+420 376 397 805  
lucan@samoty.com  
www.samoty.com

►GPS: 49°8'6.069"N, 13°14'12.559"E


**Počet sjezdovek:** 4

**Délka sjezdovek celkem:** 2,2 km

**Kotvový vlek** vás vyveze ke dvěma paralelním sjezdovkám dlouhým 1 000 a 1 200 metrů, vhodným pro začátečníky i středně pokročilé lyžaře a rodiny s dětmi.

Další vlek, **talířový**, využijí hlavně **snowboardisté** a dětský **lanový vlek** s úchyty poslouží výuce malých dětí nebo začátečníků, kteří mohou vyzkoušet také **pohyblivý koberec**.

Lyžařský areál **Samoty** najdete přímo v klidné části horského městečka **Železná Ruda** asi 150 metrů od vlakového nádraží.



Zajímavou atmosféru zažijete na sjezdovce při **večerním lyžování**. V areále funguje **půjčovna** lyží, lyžařská **škola** a **školička**.

Až se nabažíte sjezdu na lyžích, obujte si **brusle**, nasadíte helmu, vezměte hokejku



a vyjedte na **osvětlenou ledovou plochu** o rozloze 22x12 metrů hned vedle sjezdovky.



## Hojsova Stráž



### Dlouhá louka

tel.: +420 737 510 893

►GPS: 49°12'52.098"N, 13°11'3.826"E

### Na Stráži

tel.: +420 376 390 114

►GPS: 49°12'45.098"N, 13°11'47.967"E

Počet sjezdovek: 2

Délka sjezdovek celkem: 700 m

### 🚗 Dopravní dostupnost:

- ▶ 31 km z Klatov
- ▶ 11 km ze Železné Rudy
- ▶ 41 km ze Sušice

Sjezdovky jsou lehce sjížděné. Jejich povrch se nezasněžuje. K dispozici je **parkoviště**, základní **občerstvení** a přijet můžete i na **večerní lyžování**.

Ze Hojsovy Stráže vede udržovaná **běžecská trasa** směrem na Železnou Rudu.

Necelých 11 kilometrů od Železné Rudy najdete zimní středisko sjezdového lyžování. K dispozici jsou dva vleký – **Dlouhá louka** nabízí 400 metrů dlouhý vlek a 85 metrů převýšení. Sjezdovka **Na Stráži** má vlek dlouhý 300 metrů.



## Ski areál Javorná



### Javorná na Šumavě

tel.: +420 603 725 169

randakk@centrum.cz

www.ceskehory.cz/skijavorna

►GPS: 49°12'52.72"N, 13°17'42.622"E

Počet sjezdovek: 4

Délka sjezdovek celkem: 1,6 km

### 🚗 Dopravní dostupnost:

- ▶ 24 km z Klatov
- ▶ 15 km ze Železné Rudy
- ▶ 27 km ze Sušice

Skiareál **Javorná** najdete mezi Klatovy a Železnou Rudou. Čeká na vás nové neplacené **parkoviště** a sjezdovky se dvěma vleký, každý o délce 400 a 450 metrů a s přepravní kapacitou 300 a 550 osob za hodinu. Středisko je vhodné pro široké spektrum lyžařů. Využit lze služeb **občerstvení** a také **ubytování** vzdálené 300 metrů od sjezdovek.



**Běžkaři** se mohou vydat do okolí po běžecích stopách navazujících po 2 kilometrech na trasy udržované rolbou.



## Ski Areál Kocourov



www.skikocourov.cz



### Kocourov

tel.: +420 376 321 221, +420 777 164 470,  
+420 777 054 167  
info@parolod.cz  
www.skikocourov.cz

►GPS: 49°21'32.58"N, 13°23'2.53"E

Počet sjezdovek: 1

Délka sjezdovek celkem: 550 m

#### 🚗 Dopravní dostupnost:

- 8 km z Klatov
- 42 km ze Železných Rud
- 22 km ze Sušice

Terén je vhodný pro začátečníky a rodiny s dětmi, uspokojí i pokročilé lyžaře. V areálu nechybí **půjčovna** lyžařského a snowboardového vybavení, lyžařská a snowboardová **škola** a také **občerstvení** s možností posezení.

Jeden vlek a jedna sjezdovka dlouhá 550 metrů – tak vypadá Ski areál **Kocourov**, vzdálený 8 kilometrů od Klatov na hlavním tahu *Klatovy – Horažďovice*.

**Parkoviště** je jen několik metrů od vleku, který je schopen přepravit za hodinu 600 lyžařů. V případě nepříznivých klimatických podmínek se svah **zasněžuje**.

#### 🎿 Lyžařská škola Skismile

tel.: +420 603 371 769, +420 602 352 166  
ski.smile@seznam.cz  
www.skismile.cz



## Lyžařský areál Veselice



www.la-velhartice.wz.cz



### Velhartice

tel.: +420 777 216 315  
www.la-velhartice.wz.cz  
►GPS: 49°15'30.204"N, 13°22'55.245"E

Areál **Veselice** leží u silnice *Klatovy – Sušice*.

Počet sjezdovek: 1

Délka sjezdovek celkem: 470 m

#### 🚗 Dopravní dostupnost:

- 20 km z Klatov
- 29 km ze Železných Rud
- 15 km ze Sušice

Sjezdovka pravidelně upravovaná rolbou měří 470 metrů. Vlek přepraví 360 osob za hodinu. Trať sjedete bez obtíží. U dolní stanice je k dispozici stojan s **nářadím** pro úpravu výstroje – zvláště pro snowboardisty.

Dvě **parkoviště** pojmu zhruba 30 automobilů.



## Lyžařský areál Hartmanice



www.la-hartmanice.cz



### Hartmanice

tel.: +420 720 265 850, +420 376 323 137,  
+420 775 383 150  
info@la-hartmanice.cz  
www.la-hartmanice.cz

►GPS: 49°10'2.516"N, 13°27'24.278"E



Počet sjezdovek: 2

Délka sjezdovek celkem: 1,2 km

#### 🚗 Dopravní dostupnost:

- 33 km z Klatov
- 20 km ze Železných Rud
- 11 km ze Sušice

Provozovatel upravuje sjezdovku během dne i pro **večerní lyžování**. U dolní i horní stanice vleku přímo v areálu najdete dvě rychlá **občerstvení** s nabídkou nápojů i rychlých jídel, kde je možno také posedět.

U sjezdovky a v jejím sousedství zaparkuje 90 osobních automobilů. **Parkování** je zdarma.

Areál **Hartmanice** s více než čtyřicetiletou tradicí má po moderní rekonstrukci 600 metrů dlouhý vlek, který je schopen přepravit až 700 osob za hodinu. Profil svahu přechází od mírného sklonu po poměrně prudký svah vhodný i pro zkušené lyžaře.



## Ski areál Nezdice na Šumavě



skinezdice.cz



### Nezdice na Šumavě

tel.: +420 603 415 013, +420 720 239 063  
hlavac@akmartinska.cz  
skinezdice.cz

►GPS: 49°10'7.521"N, 13°36'51.842"E

Počet sjezdovek: 3

Délka sjezdovek celkem: 1,5 km

#### 🚗 Dopravní dostupnost:


- 43 km z Klatov
- 24 km z Horažďovic
- 13 km ze Sušice

Areál leží v šumavském podhůří na úpatí 1064 metrů vysokého kopce **Ždánova** na severním svahu.

Lyžaři si mohou vybrat některou ze tří sjezdovek lehké až střední obtížnosti v celkové délce 1 500 metrů. Minimálně jednou denně se svahy strojově upravují.

Jednomístné vleky dlouhé 300 a 380 metrů přepraví za hodinu každý 500 osob. Večer se lyžuje na dvou **osvětlených sjezdovkách**.

V případě zájmu provozovatelé umístí na sjezdovky **dětské prvky**. Malí lyžaři mohou trénovat průjezd barevným hradem, slalom mezi zvířátky nebo průjezd pod barevnými brankami. Na terase se lze zhoupnout ve dvou **houpačkách**.



**Parkování** je bezplatné, 150 metrů pod areálem. Příjezd zvládnete pouze se zimní výbavou. Občerstvení nabízí **bufet**, některé dny v týdnu bývá vytopená i nová **odpočívárna**, kde můžete posvačit, ohřát se a usušit třeba rukavice.



# skiareál KAŠPERKY Kašperské Hory



- |  |  |   |   |                 |
|--|--|---|---|-----------------|
| Lyžařský vlek<br>Ski-lifts<br>Skilifte                     | Dětská lyžařská škola<br>Ski school<br>Skischule               | Měřený slalom<br>Timed slalom<br>Gemessenslalom                   | Zasněžování<br>Synthetic snow<br>Kunstschnee        | 1 ● Modrá       |
| Běžecské tratě<br>Cross-country skiing<br>Langlaufloipen   | Snowpark / funpark<br>Snowpark / funpark<br>Snowpark / funpark | O: Extra dětský park<br>O: Extra Kids park<br>O: Extra Kinderpark | Večerní lyžování<br>Evening skiing<br>Abendsbetrieb | 2 ● Červená     |
| Půjčovna a servis<br>Rental / service<br>Verleih / Service | Snowtubing<br>Snowpark / funpark<br>Snowpark / funpark         | Skibus  |   | 3 ● Turistická  |
|  |  |   |   | 4 ● Cvičná      |
|  |  |   |   | ● středně těžká |
|  |  |   |   | ● lehká         |

www.prima-apartmany.cz



## Ski areál Kašperské Hory

www.snowhill.cz/kasperky



### Kašperské Hory

Na Prádle 71  
tel.: +420 737 222 456, +420 376 582 072,  
+420 720 118 557  
info@skikasperky.cz  
www.snowhill.cz/kasperky

►GPS: 49°8'24.305"N, 13°33'48.778"E

Počet sjezdovek: 3

Délka sjezdovek celkem: 1,8 km

Středně obtížné tratě mají díky modernímu zasněžování dostatek sněhu. Pokud přijedete autem, parkoviště v areálu je zdarma.

Děti se mohou vyřádit v **dětském parku** na pravé straně svahu od vleku *Double Max*. Zkušení instruktoři je naučí prvními základy lyžování nebo **snowboardingu**. K přepravě na svah je dopravy přes dvacet metrů dlouhý **pohyblivý koberec**. Začátečníci se sevezou na lyžařském **kolotoči**

pro začátečníky a padesát metrů dlouhý **provozový vlek** využijí naopak zkušenější lyžaři. Na pohádkových a zvířecích **slalomových dráhách** s podjezdy a tunelem se děti určitě zahřejí. Pokud jim bude stále zima, mohou zavítat do **dětského koutku** s vyhřívanou hernou.

Atraktivní dobrodružství pro malé a velké lyžaře nabízí jízda v nafukovacích duších – **snowtubing**. Na lyžích si zkuste projet také slalomovou trať s 12 brankami měřenou profesionální **časomírou**. **Večerní lyžování** na osvětlené červené sjezdovce můžete zpestřit návštěvou večerního baru. Zpět domů vás odvezou **skibusy**. **Běžecské trasy** jsou v blízkosti areálu.

### Půjčovna běžek a sněžnic

Aparthotel Šumava 2000  
Náměstí 8 • Kašperské Hory  
tel.: +420 376 546 910  
info@sumava2000.cz  
www.aparthotel-sumava.cz/  
/pujcovna-bezek-a-sneznic

►GPS: 49°8'39.366"N, 13°33'22.148"E



Areál **Kašperské Hory** nedaleko působivého hradu **Kašperk** má denně kvalitně upravené sjezdové tratě, na které lyžaře dopraví půl kilometru dlouhý kotvový vlek s kapacitou přes 1000 osob za hodinu a dva další menší vleky.



## Vlek u hotelu Vydra

www.energoutour.cz



### Srní 44

tel.: +420 376 599 230  
rsvydra@cez.cz • www.energoutour.cz

►GPS: 49°5'43.658"N, 13°28'35.942"E

Moderně zrekonstruovaný **horský hotel** má svůj vlastní, 400 metrů dlouhý vlek

střední obtížnosti. Vlek je přístupný i veřejnosti. Tříkrát týdně nabízí možnost **večerního lyžování**. Děti mají k dispozici další vlek s odpovídající lehkou sjezdovkou.

Počet sjezdovek: 1

Délka sjezdovek celkem: 400 m

🚗 **Dopravní dostupnost:**

- 23 km ze Sušice
- 12 km z Kašperských Hor
- 35 km z Vimperka



## Lyžařský vlek Modrava



### Modrava

tel.: +420 603 838 452  
pokorny.by@gmail.com

►GPS: 49°1'24.66"N, 13°29'34.806"E

Dva lyžařské vleky pro začátečníky a nenáročné lyžaře (délka 200 m a 230 m) se nachází nedaleko Návštěvníckého centra dřevařství.

K dispozici je velké **parkoviště** v centru obce a mnoho možností **ubytování** i **stravování**.

**Běžkaři** mají v okolí ideální podmínky díky malým výškovým rozdílům krajiny.



Počet sjezdovek: 2

Délka sjezdovek celkem: 500 m

🚗 **Dopravní dostupnost:**

- 32 km ze Sušice
- 23 km z Kašperských Hor
- 28 km z Vimperka



V okolí Modravy je několik upravených tras pro **pěší turisty**. Vydát se můžete k Modravskému mostu nebo Tríjezerní slati, odkud navazují další pěší trasy směrem k Rokytě a Javoří Pile.

## Lyžařský areál Javorník

www.javornik.cz



### Javorník u Vacova

tel.: +420 604 128 239, +420 721 822 811  
info@javornik.cz  
www.javornik.cz

►GPS: 49°8'13.943"N, 13°39'44.401"E

Lyžařské středisko **Javorník** nedaleko stejnojmenné šumavské vesnice známé Klostermannovou rozhlednou je vhodné zejména pro rodiny s dětmi.

Na ně čekají **dva vleky** dlouhé 400 a 230 metrů a dětský **provázkový vlek**. V hlavní sezóně je tu možnost i **večerního lyžování**.



Počet sjezdovek: 2

Délka sjezdovek celkem: 630 m

🚗 **Dopravní dostupnost:**

- 39 km z Prachatic
- 17 km z Vimperka



## Lyžařský vlek Kvilda



### Kvilda

tel.: +420 602 760 479

►GPS: 49°0'58.283"N, 13°34'45.009"E

V centru obce Kvilda jsou k dispozici **dva vleky** dlouhé 220 a 300 m, vhodné především pro nenáročné lyžaře a začátečníky.

**Parkoviště** se nachází přímo pod sjezdovkami.

Nad vlekem vede strojově **upravená běžecká trasa** navazující na desítky kilometrů značených běžeckých tratí.



Počet sjezdovek: 2

Délka sjezdovek celkem: 520 m

🚗 **Dopravní dostupnost:**

- 43 km z Prachatic
- 20 km z Vimperka



Z Kvildy vede také upravená trasa pro **pěší turisty** k zaniklé obci Bučina, odkud můžete při optimálním počasí vidět i Alpy.







## Lyžařský areál Nad Kovárnou



www.ski-vltavice.cz



### Horní Vltavice

tel.: +420 728 980 430  
www.ski-vltavice.cz

►GPS: 48°57'9.936"N, 13°45'27.813"E

V šumavské obci Horní Vltavice si můžete zalyžovat na sjezdovce u silnice 1. třídy ve směru na Strážný. Najdete ji hned za mostem přes Vltavu.

Svah měří 430 metrů, vlek 390 metrů, převýšení dosahuje 90 metrů. Přijet můžete i na **večerní lyžování**.

V areálu je i malý **snowpark** a dráha na **snowtubing**. Areál nabízí ideální podmínky pro rodiny s dětmi. Severní svah a **umělé zasněžování** zajišťuje dobré podmínky k lyžování až do jara. O výuku dětských lyžařů se postará **lyžařská škola**.

### Lyžařská škola Horní Vltavice

tel.: +420 728 980 430  
tjvh@seznam.cz

Počet sjezdovek: 1  
Délka sjezdovek celkem: 430 m

#### Dopravní dostupnost:

- 33 km z Prachatic
- 13 km z Vimperka



## Lyžařský areál Strážný



www.strazny.cz



### Strážný

tel.: +420 603 770 326  
www.strazny.cz

►GPS Kunžvart: 48°55'4.593"N, 13°43'3.306"E  
►GPS Kaplička: 48°54'36.872"N, 13°43'12.196"E

V lyžařském areálu **Strážný** si můžete zajezdit na 2 sjezdovkách – **Kaplička** a **Kunžvart**.

Vlek na sjezdovce **Kunžvart** je cca 600 m dlouhý a nachází se poblíž stejnojmenné zříceniny hradu asi 1 km od obce Strážný. U sjezdovky je k dispozici **parkoviště** a **občerstvení**.

Vlek **Kaplička** je dlouhý 250 m, velká šířka sjezdovky a velmi mírný svah jsou vhodné zejména pro úplné začátečníky a malé děti.



Počet sjezdovek: 2  
Délka sjezdovek celkem: 800 m

#### Dopravní dostupnost:

- 34 km z Prachatic
- 23 km z Vimperka



## Ski areál České Žleby



www.skizleby.cz



### České Žleby

tel.: +420 723 510 041  
info@skizleby.cz  
www.skizleby.cz

►GPS: 48°53'4.543"N, 13°47'1.306"E

Nedaleko obce Stožec leží ski areál **České Žleby**, kde najdete snowpark a tři sjezdovky dlouhé 300 až 600 metrů. K nim vás přepraví dva vleký dlouhé 380 a 390 metrů s kapacitou 650 osob za hodinu.

Povrch je pravidelně upravován. Uměle se **zasněžují** sjezdovky číslo 1 a 2, částečně i snowpark. Ski areál je ideálním místem nástupu na **běžecké tratě** napojené na *Šumavskou magistrálu*.



Počet sjezdovek: 3  
Délka sjezdovek celkem: 1,7 km

#### Dopravní dostupnost:

- 30 km z Prachatic
- 11 km z Volar



Hned u vleku je k dispozici bezplatné **parkoviště**. Funguje tu **půjčovna** sjezdových a běžeckých lyží a snowboardů. Nechybí bufet s **občerstvením**.



## Sjezdovka „Libínské sedlo“



skilibin.webnode.cz



### Libínské sedlo u Prachatic

tel.: +420 777 140 291, +420 602 105 083  
sjezdovkalibin1096@seznam.cz  
skilibin.webnode.cz

►GPS: 48°58'26.591"N, 13°59'23.596"E

**SKI Libín** leží u hlavní silnice z Prachatic směrem na Volary.

Sjezdovky jsou vhodné zejména pro začínající lyžaře a rodiny s malými dětmi, každá měří asi 250 m. Povrch je pravidelně upravován rolbou.

Samozřejmě je i **večerní lyžování** a **zasněžování** sjezdovky.

Počet sjezdovek: 2  
Délka sjezdovek celkem: 500 m

#### Dopravní dostupnost:

- 7 km z Prachatic
- 12 km z Volar



K dispozici je **lyžařská školička** pod vedením zkušených instruktorů a **dětský snowpark**.

## Skiareál Lipno – Kramolín



[www.lipnoservis.cz](http://www.lipnoservis.cz)



### Lipno nad Vltavou

tel: +420 380 736 053  
[skiareal@lipnoservis.cz](mailto:skiareal@lipnoservis.cz)  
[www.lipnoservis.cz](http://www.lipnoservis.cz)

►GPS: 48°38'37.536"N, 14°13'16.242"E

Největší jihočeské zimní středisko, které prošlo rozsáhlou modernizací, nabízí pro příznivce zimních sportů všestranné využití. Skiareál se rozkládá na okraji obce Lipno nad Vltavou přímo u silnice.

Čeká vás pohodová jízda na osmi přehledných a bezpečných sjezdovkách o celkové délce 8,2 kilometru. K nim vás bez front rychle a pohodlně přepraví tři čtyřsedačkové lanovky.

**Počet sjezdovek:** 8

**Délka sjezdovek celkem:** 8,2 km

**Dopravní dostupnost:**

- 32 km z Českého Krumlova
- 56 km z Českých Budějovic

Sjezdové tratě mají příjemný pozvolný profil. Jsou tak ideální pro děti a začátečníky. Snowboardisté si zařadí ve **snowparku**.

Na děti čeká nejmodernější **dětské lyžařské hřiště** v České republice – *Foxpark kapitána Lipánka* se třemi pohyblivými koberci. V moderním areálu bez bariér si

u nástupní stanice lanové dráhy. V areálu lze využít služby **lyžařské školy, půjčovny** lyží a snowboardů. Nechybí **občerstvení a ubytování** v blízkosti sjezdovek.

**Lipnorent a Skiservice**  
 tel: +420 731 410 813, +420 731 410 799  
[rent@lipnoservis.cz](mailto:rent@lipnoservis.cz)  
[rent-lipno.lipnoservis.cz/rent-lipno](http://rent-lipno.lipnoservis.cz/rent-lipno)

**Půjčovna a servis Wave Sport**  
 Lipno nad Vltavou 78  
 tel: +420 380 736 057, 608 731 510  
[info@wavesport.cz](mailto:info@wavesport.cz) • [www.wavesport.cz](http://www.wavesport.cz)  
 ►GPS: 48°38'26.443"N, 14°13'30.814"E

**Půjčovna zimního vybavení Skiland**

Lipno nad Vltavou 88  
 tel: +420 603 853 100  
[info@lipno-holidays.cz](mailto:info@lipno-holidays.cz) • [www.lipno-holidays.cz](http://www.lipno-holidays.cz)  
 ►GPS: 48°38'23.159"N, 14°13'32.398"E

**Skischool Lipno**

tel: +420 731 410 812  
[skischool@lipnoservis.cz](mailto:skischool@lipnoservis.cz)



zajezdí i **hendikepovaní** lyžaři. Všechny tratě **zasněžuje** moderní technika. Pro **večerní lyžování** je otevřena 1300 metrů dlouhá Jezerní sjezdovka.

Velkokapacitní bezplatné **parkoviště** pro 650 aut a 20 autobusů leží přímo



## Lyžařský vlek Frymburk



### Frymburk

►GPS: 48°39'36.324"N, 14°10'26.083"E

Nenáročná sjezdovka na kopci „Sv. Marta“ měří cca 500 metrů a je vhodná zejména pro začátečníky a děti.



Místo je ideální také pro další radovánky na sněhu, jako je **sáňkování** a **bobování**.

Ze sjezdovky se vám nabídne nádherný výhled na zasněžený Frymburk a zamrzlé Lipno.

Počet sjezdovek: 1  
Délka sjezdovek celkem: 350 m

#### 🚗 Dopravní dostupnost:

- 24 km z Českého Krumlova
- 48 km z Českých Budějovic

Pro **běžkaře** je kolem Frymburka několik okruhů s propojením na Skiareál Lipno, za příhodných podmínek se lze vydat přímo po **zamrzlé hladině** Lipna, jinak přes vrch Kaliště (trasy jsou vyznačené na mapě v příloze).



## Sjezdovka Chmelná



[jihoceskykraj.info/skiklubchmelna](http://jihoceskykraj.info/skiklubchmelna)



### Chmelná pod Kletí

[skiklub.chmelna@quick.cz](mailto:skiklub.chmelna@quick.cz)  
[jihoceskykraj.info/skiklubchmelna](mailto:jihoceskykraj.info/skiklubchmelna)

►GPS: 48°55'52.286"N, 14°16'39.813"E

Počet sjezdovek: 1  
Délka sjezdovek celkem: 400 m

#### 🚗 Dopravní dostupnost:

- 19 km z Českého Krumlova
- 20 km z Českých Budějovic



Sjezdovka pro začátečníky i pro pokročilé lyžaře leží v malé obci pod Kletí.

K dispozici je rychlé **občerstvení** i přílehlé **parkoviště**. Vlek dlouhý 350 metrů vás k trati vyveze za 3 minuty. Za hodinu dokáže přepravit 380 lyžařů.

## Sjezdovka Rohy



[skiklubrohy.wz.cz](http://skiklubrohy.wz.cz)



### Ski Klub Rohy

tel: +420 380 739 156  
[info@skiklubrohy.wz.cz](mailto:info@skiklubrohy.wz.cz)  
[skiklubrohy.wz.cz](http://skiklubrohy.wz.cz)

►GPS: 48°53'33.791"N, 14°12'49.474"E

Počet sjezdovek: 1  
Délka sjezdovek celkem: 500 m

#### 🚗 Dopravní dostupnost:

- 21 km z Českého Krumlova
- 24 km z Českých Budějovic

Pět set metrů dlouhá sjezdovka se nachází v sedle hlavního hřebene Blanského lesa mezi obcemi Brloh a Chvalšiny.

Je vhodná hlavně pro rodiny s dětmi. Lyžařský vlek dokáže přepravit 600 osob za hodinu. Funguje i **večerní lyžování**.

U sjezdovky je k dispozici stánek s **občerstvením**. Využít lze i místnosti, kde se můžete zahřát.



**Běžkaři** mohou auto odstavit dale na záchytném **parkovišti**. Zaparkujete přímo u sjezdovky.



## Lyžařský areál Arber (Velký Javor) / Skigebiet Arber-Bergbahn

www.arber.de



### Talstation Großer Arber

tél: +49 9925 9414-0  
arber@hohenzollern.com  
www.arber.de

na devíti sjezdovkách s celkovou délkou 14 kilometrů.

a všech stupňů obtížnosti. Mezi lehké patří **Dámská** nebo **Rodinná** sjezdovka. Středně obtížné jsou **Pašerácká** a také osvětlená trať pro večerní lyžování s názvem **Sluneční sjezdovka**. Největší areál na německé straně Šumavy je i místem tradičních závodů **Světového poháru**.

žen, a tak si na Javoru můžete vyzkoušet dráhu pro vrcholové sportovce – sjezdovku **Světového poháru**.

Tři lanovky a dva vleky dokážou za hodinu přepravit až 7000 osob. Sjezdovky jsou vybaveny moderním, plně automatizovaným systémem **zasněžování**.

**Počet sjezdovek:** 9  
**Délka sjezdovek celkem:** 14 km

Téměř na vrchol vás za 4 minuty dopraví nová šestimístná sedačková lanovka a moderní šestimístná kabinková lanovka. Čekají na vás sjezdovky různých délek



**Dětský areál ArBär Kinderland**  
4 přepravní pásy



Pod vrcholem **Velký Javor** nedaleko Bavorské Železné Rudy se ve výšce 1020 až 1420 m rozprostírá moderní lyžařské středisko se službami na vysoké úrovni.

Sněhové podmínky na této nejvyšší hoře Bavorského lesa můžete okusit



Za návštěvu stojí zábavní park **snowboardingu** a také **sánkařská dráha**. Občerstvit se můžete ve stylových restauracích i bistrech. Rozlehlé **parkování** v areálu je bezplatné.





## Lyžařský areál Geißkopf / Skigebiet Geißkopf

www.geisskopf.de



### Bischofsmais

Unterbreitenau 3  
tel.: +49 9920 90 32 47  
info@geisskopf.de  
www.geisskopf.de

►GPS: 48°56'7.294"N, 13°2'34.469"E

Na hoře **Geißkopf** s vrcholem ve výšce 1097 metrů se lyžuje celkem na 9 širokých sjezdovkách, které jsou průměrně okolo 1 km dlouhé.

Nahoru vás vyveze 6 vleků a sedačková lanovka. Na svah se mohou postavit

začátečníci i pokročilí lyžaři. Zkušení sjezdaři určitě nevynechají černou sjezdovku. **Snowboardisté a freestyleisté** uvítají **snowpark**.

Zažijete tu jednu z nejdelších přírodních **sáňkařských drah** v Německu – čeká vás

dvoukilometrová jízda. Nahoru vás vyveze speciální vlek. Povrch tratě upravuje pravidelně rolba.

Pro **běžkaře** je kolem lyžařského areálu k dispozici několik okruhů, můžete využít i lanovku.



#### Vleký a lanovky

- A lanovka Geißkopf
- B paralelní vlek
- C vlek Nordhang
- D vlek Riegel
- E vlek Forsthaus I
- F vlek Forsthaus II
- G dětský vlek

#### Lyžařské tratě

- 1 rodinná sjezdovka Geißkopf
- 2 pánská sjezdovka Geißkopf
- 3 sjezdovka Forsthaus I
- 4 sjezdovka Forsthaus II
- 5 sjezdovka Nordhang I
- 6 sjezdovka Nordhang II
- 7 rodinná sjezdovka Riegel
- 8 pánská sjezdovka Riegel
- 9 svižná sjezdovka

- Funpark
- zimní sáňkařská dráha
- snadný
- střední
- náročný
- umělé zasněžování

sitour



Počet sjezdovek: 9

Délka sjezdovek celkem: 8 km



Na vrcholu hory Geißkopf je **dřevěná rozhledna** s výhledem na panorama hlavního šumavského hřebene.



## Středisko zimních sportů Hohenbogen / Wintersportzentrum Hohenbogen

www.hohenbogen.de



### Neukirchen beim Hl. Blut

Liftstraße 2  
tel.: +49 9947 464  
info@hohenbogen.de  
www.hohenbogen.de

Počet sjezdovek: 11

Délka sjezdovek celkem: 6 km

hory Hohenbogen do výšky 1 050 metrů. Vystoupit můžete zhruba i v polovině jízdy – odtud se dostanete k **modrým** snadným sjezdovkám. A začíná tu i 700 metrů dlouhá **sáňkařská dráha**. Vede zasněženým lesem mimo sjezdovky ke stanicí v údolí. Sáňkaři musejí mít



z bezpečnostních důvodů pouze dřevěné sánky.

Z vrcholu pak lze sjet příkrou **černou** sjezdovkou, anebo zvolit ostatní středně těžké tratě. Na Hohenbogenu na vás čeká celkem 6 kilometrů upravených sjezdů.



Ráj sjezdovek leží na pomezí Bavorského lesa a Šumavy na úpatí hory **Hohenbogen** ve střediskové obci **Neukirchen**.

Sedačková lanovka vás z dolní stanice ve výšce 657 metrů vyveze až pod vrchol



Pokud se rozhodnete pro **běžky**, tratě v areálu nenajdete. Do běžecké stopy se dostanete až v **Neurittsteigu** vzdáleném 7 kilometrů od dolní stanice lanovky.



● snadný ● střední ● náročný  
■ umělé zasněžování ▲ večerní lyžování

sitour



## Lyžařská oblast St. Englmar / Skigebiet St. Englmar

www.skilifte-st-englmar.de



### Sankt Englmar

tel.: +49 996 519 750

kaiser@skilift-predigtstuhl.de

www.skilifte-st-englmar.de

Počet sjezdovek: 12

Délka sjezdovek celkem: 12 km

lehkých. Kdo se přesto necítí vyrazit s lyžemi mezi ostatní, pomoc najde u instruktorů **lyžařských škol** pro děti i dospělé.

V areálu si nejvíce užijí začínající lyžaři a **snowboardisté**. Třetina sjezdovek má osvětlení pro **večerní lyžování**.

V rozlehlém středisku zimních sportů si na své přijdou i **běžkaři** a také příznivci **zimní turistiky**. Pro obě skupiny je připraveno několik desítek kilometrů značených běžeckých tratí a vedle nich i upravených tras pro pěší turisty.

Odvážnější sportovci si mohou vyzkoušet **snowkiting**. Dobrodružství slibuje i **sáňkařská dráha** s moderním 150 metrů dlouhým vlekem, který je největší svého druhu ve východním Bavorsku. Dospělí i děti mohou sáňkovat díky světlometu i **po setmění**.



### Lyžařská oblast Sankt Englmar – vleky, běžecké trasy, zimní turistické stezky, sáňkování

**Skiareál Grün-Maibrunn:** 1 dvojitý vlek Grün, délka 800 m, zasněžování, nové světlomety, přírodní quarterpipe (75 m), FUN-Park

**Skiareál Pröller:** 2 dvojitý vlek Klingbach, délka 1200 m, zasněžování, noční lyžování, 3 vlek Hinterwies, délka 700 m, umělé osvětlení, 4 vlek Nordhang, délka 1300 m

**Skiareál Predigtstuhl:** 5 dvojitý vlek Predigtstuhl I., délka 1100 m, noční lyžování, FUN-Park, 6 vlek Predigtstuhl II., délka 700 m, 7 8 vlek Markbuchen 300 m a 400 m dlouhý

**Skiareál Sankt Englmar:** 9 vlek Chapel Hill, délka 300 m, zasněžování, 10 Rodellift-park, délka 150 m, zasněžování, osvětlení, 11 dětský vlek Klingbach, délka 100 m

#### Zimní turistické tratě:

1 Kapellenberg Rundweg – 1,5 km, 2 Weire Marter – 4 km, 3 Sankt Englmar – Grün – Sankt Englmar – 9 km, 5 Predigtstuhl – Glashutt – Rettenbach – Hilm – 10 km,

6 Sankt Englmar – Ortsteil Predigtstuhl – Sankt Englmar – 3 km, 8 Rettenbach – Schuhfleck – Grandsberg – Rettenbach – 6 km, 8 Rettenbach – Kloster Kostenz –

Rettenbach – 3 km, 10 Maibrunn – Klingbach – Maibrunn – 6 km, 12 Grün – Maibrunn – Munchszell – 5 km



Rekreační oblast **St. Englmar** najdete v působivé krajině Bavorského lesa.

Velký zimní areál v okolí stejnojmenného města nabízí 12 kilometrů sjezdovek různých stupňů obtížnosti, převážně však



Do zasněžené krajiny se vydejte i bez lyží – třeba na saních tažených **koňským spřežením**, nebo si jen obujte **sněžnice** a s **průvodcem** se vydejte na komentovaný výlet do lesa plného příběhů.



## 03 Užijte si zimní radovánky na bruslích

[www.prima-apartmany.cz](http://www.prima-apartmany.cz)
[www](http://www)

Přírodní bruslení na rybnících a řekách má svůj půvab. Vytvářet obloučky a piruety na zamrzlé vodní hladině je možná romantické, ale sportování venku na ledu závisí na počasí. Proto si nenechte ujít unikátní **bruslařskou dráhu** na zamrzlém lipenském jezeře. Až osm metrů široká, frézou upra-

Na **zimních stadionech** se pod námi led neprolomí, bývá tam příjemná atmosféra a mnohdy i společnost. Veřejné bruslení mívá pevný rozpis hodin a na led lze vyjet i tehdy, když je venku obleva. Na Šumavě je dost stadionů, kam můžete s bruslemi vyrazit.

### Bruslařská dráha Lipno

 / obr. 1, 2

Lipno nad Vltavou  
[www.lipnoservis.cz](http://www.lipnoservis.cz)

►GPS: 48°38'24.601"N, 14°13'20.053"E

vená trať začíná v obci Lipno nad Vltavou. **Ledová magistrála** měří až 12 kilometrů. Jejím největším nepřítelem je jen teplé počasí. Stroje na úpravu povrchu mohou totiž vjet na led silný minimálně 18 centimetrů. Dopřejte si proto tuto fantastickou, ale časově omezenou jízdu.



### Půjčovna zimních bruslí



Náměstí 35 • Horní Planá  
tel.: +420 606 886 713

►GPS: 48°45'57.232"N, 14°1'55.985"E

### Zimní stadion Český Krumlov



Chvalšinská 109 • Český Krumlov-Latrán  
tel.: +420 380 726 667

[info@pro-sportck.cz](mailto:info@pro-sportck.cz) • [www.pro-sportck.cz](http://www.pro-sportck.cz)  
►GPS: 48°48'55.65"N, 14°18'41.609"E

### Zimní stadion Domažlice



U Zimního stadionu 291 • Domažlice  
tel.: +420 379 720 012

[Rostislav.Hlavac@zs.mesto-domazlice.cz](mailto:Rostislav.Hlavac@zs.mesto-domazlice.cz)  
[zimni-stadion.domazlice.info](http://zimni-stadion.domazlice.info)  
►GPS: 49°26'39.268"N, 12°54'38.885"E

### Zimní stadion Sušice



Volovská 444 • Sušice  
tel.: +420 605 278 670 • [www.sules.cz](http://www.sules.cz)

►GPS: 49°13'42.998"N, 13°31'1.61"E

### Zimní stadion Klatovy



Nerudova 721 • Klatovy  
tel.: +420 376 311 845, +420 376 320 913  
[zsklatovy@seznam.cz](mailto:zsklatovy@seznam.cz)

[zimak.klatovynet.cz/zimak](http://zimak.klatovynet.cz/zimak)  
►GPS: 49°23'40.641"N, 13°16'39.362"E



### Zimní stadion Vimperk



1. máje 321 • Vimperk  
tel.: +420 388 414 900 • [www.vimperk.cz](http://www.vimperk.cz)

►GPS: 49°3'23.332"N, 13°46'51.345"E



## 04 Užijte si adrenalin na sněhu

Šumavský sních studí jako každý jiný. Ale je hřích nechat ho bez poskvrny. Zanechte v něm své stopy. Pokud vám **koulování** nebo **stavění sněhuláka** přijde dětinské, zvolte jinou zábavu.

Na **sáňkách** nebo **bobech** už dávno nejezdí jen malé děti. Provozovatelé ski-

**sáňkařských drah** v Německu.

Chcete vyzkoušet něco nového se špetkou adrenalinu? Vsaďte na **snowkiting**. Začíná být populární a možná si vás získá. Na břehu Lipna si připněte lyže nebo snowboard, zapřáhněte se za speciálního draka a využijte síly lipenského větru. Pak už stačí jen ovládat říditelné ráhno a po sněhu pojedete jako po másle.

Adrenalin si užijete také na **snowtubingu**. Nasedněte na speciální nafukovací kolo a svezte se korytem. Pokud chcete prožít něco nevěšedního, pak se v Prášilech nebo na Lipně svezte na saních tažených **psím spřežením**.

areálů na obou stranách hranice vám dopřejí dobrodružství se vzpomínkami na dětství, ale v mnohem rychlejším tempu. Na úpatí bavorské hory Geißkopf u Bischofsmais uvažte o dvoukilometrovou jízdu po jedné z nejdelších přírodních



### Bobová dráha

   / obr. 2

Slupečná 301 • Lipno nad Vltavou  
tel.: +420 380 736 363, +420 602 780 726  
info@slideland.cz  
www.slideland.cz

►GPS: 48°38'47.542"N, 14°13'18.039"E

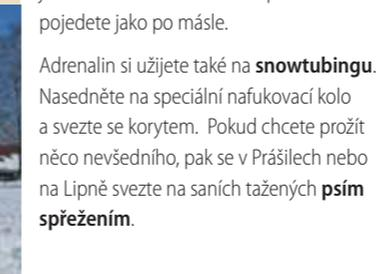
Čeká vás super jízda na bobech zasněženou

krajinou s výhledem na Lipenské jezero. Pak se můžete občerstvit v „bobistru“, nebo se ohřát přímo u kamen ve vytápěném altánu.

### Kitesport centrum Lipno

  / obr. 1

Kemp Kitesport Jestřábí  
Černá v Pošumaví



tel.: +420 775 563 740  
info@kitesportschool.cz  
www.kitesportschool.cz  
►GPS: 48°44'1.381"N, 14°5'50.704"E

Moderní adrenalinové sporty na vás čekají v areálu na břehu Lipenského jezera. Naopak



trénink je nutný pro snowkiting – jízdu po zasněžené pláni na lyžích nebo snowboardu za tažným drakem, který se ovládá pomocí vodících šňůr a ráhna. Zkušení instruktoři vás zavedou do tajů tohoto adrenalinového sportu.

#### Lipno Activities



Sportcentrum  
Lipno nad Vltavou 307  
tel.: +420 731 410 811  
activities@lipnoservis.cz  
www.lipnoservis.cz  
►GPS: 48°38'37.536"N, 14°13'16.242"E

Provozovatel ski areálu Lipno, společnost Lipno Servis, připraví podle vašich představ speciálně pro vás zážitkové programy, například závody ve slalomu na sjezdovkách, zavede vás do snowkitingu na zamrzlém jezeře, naplánuje výlety na sněžnicích nebo projížďku se psím spřežením.



#### Sáňkařská dráha Geißkopf / Winterrodelbahn Geißkopf



Unterbreitenau 3 • Bischofsmais  
tel.: +49 9920 485  
info@geisskopf.de  
www.geisskopf.de  
Na jedné z nejdelších přírodních sáňkařských drah Německa si užije celá rodina. Nahoru vás dopraví speciální vlek a pak už můžete uhnět po dvoukilometrové dráze. Pokud nemáte sánky, můžete si je zapůjčit u hlavní pokladny.

#### Sáňkařská dráha na Velkém Javoru / Rodelbahn am Arber



Talstation Großer Arber • Bayerisch Eisenstein  
tel.: +49 9925 9411-0  
arber@hohenzollern.com  
www.arber.de

Sáňkařská dráha dlouhá 1200 metrů nabízí zábavu pro všechny věkové kategorie. Díky svému plochému a jednoduchému profilu je obzvláště oblíbená u dětí. Na vrchol se sánkaři dostanou šestimístnou sedačkovou lanovkou Sonnenhang, půjčovna sáněk se nachází v dolní stanici.

#### Snowtubing Horská chata Cihelny



Zadov 24  
tel.: +420 777 312 444, +420 773 114 113  
info@chatacihelnny.cz  
www.chatacihelnny.cz  
►GPS: 49°4'7.58"N, 13°37'36.461"E

V těsné blízkosti horské chaty Cihelny naleznete 150 metrů dlouhou dráhu pro snowtubing. Nasedněte na speciální sněžný člun a užijte si divokou jízdu ledovým korytem. Atrakce je přístupná dospělým a dětem již od 5 let.



#### Snowtubing Kašperské Hory



Ski areál Kašperské Hory  
tel.: +420 737 222 456, +420 376 582 072  
info@skikasperky.cz  
www.snowhill.cz/kasperky  
►GPS: 49°8'24.305"N, 13°33'48.778"E



Nespoutanou jízdu sněhovým korytem na speciálních gumových kolech můžete zažít i ve Skiareálu Kašperské Hory (na svahu za lyžařskou školou). Je určen pro všechny osoby od 5 let. Podmínkou pro provoz snowtubingu je dostatečné množství přírodního nebo umělého sněhu.

#### Snowtubing Samoty



Lyžařský areál Samoty  
Železná Ruda  
tel.: +420 777 216 887  
lucan@samoty.com  
www.samoty.com/cz/snowtubing.html  
►GPS: 49°8'6.069"N, 13°14'12.559"E



Zábavná, bláznivá jízda upraveným sněhovým korytem na gumových kolech je dostupná přímo v lyžařském areálu Samoty. Nepotřebujete žádné speciální vybavení ani nemusíte být nijak fyzicky zdatní.

#### Vyjíždky na saních s koňským spřežením



Železná Ruda • tel.: +420 732 411 671  
Zažijte netradiční zážitek, po telefonickém objednání je možné se projet na saních s koňským spřežením okolím Železné Rudy.

#### Vyjíždky se psím spřežením



Prášily • tel.: +420 607 770 773  
www.prasilskyraj.cz  
Netradiční zážitek, který stojí za to vyzkoušet. Přesvědčte se o tom, že radost z jízdy s Vámi budou sdílet i všichni psi. V zimních měsících se při příznivém počasí vyjíždky konají nedaleko Prášil (cca. 500 m). Vyjíždky jsou v trvání od 30 do 60 minut. Projížďky absolvujete se zkušeným musherem.

## 05 Užijte si zimní radovánky v bílé stopě

Běžkaři najdou na Šumavě pravý ráj – mohou využívat nejrozsáhlejší síť udržovaných **značených tras** pro lyžaře v tuzemsku. Velkou předností je skutečnost, že většina z přibližně **500 kilometrů** těchto „bílých stop“ vede lyžaře atraktivním územím **Národního parku Šumava**.

Aktuální informace a podrobnosti najdou zájemci o šumavské lyžování na webových stránkách [www.bilastopa.cz](http://www.bilastopa.cz).

Velmi užitečnou službu nabízí také mapa, kam jsou on-line načítána aktuální data z GPS přístrojů, nainstalovaných v rolbách – [www.bilestopy.cz](http://www.bilestopy.cz). Tam mohou lyžaři zjistit, kde se právě rolby s GPS pohybují, nebo kdy a v které oblasti proběhla údržba naposledy.

Stále oblíbenější zimní běžeckou trasou je „**Šumavská magistrála**“, jakási centrální tepna, která vede běžkaře po jednotlivých

úsecích od Železné Rudy po Lipno (přes 100 km upravených tras).

Dobré podmínky pro běžkaře nabízí také stále více navštěvovaný sousední **Český les** – sportovní klub *Sněhaři Domažlice* udržuje síť běžeckých lyžařských tras v okolí Čerchova a Capartic a mimo jiné pořádá nejstarší lyžařský běžecký

závod v České republice – **Chodskou třicítku**. Podrobné informace získají zájemci o lyžování na Chodsku na adrese [www.snehari.cz](http://www.snehari.cz).



Kompletní přehled pravidelně udržovaných lyžařských běžeckých tras naleznete v mapě přilepené na třetí stránce obálky této brožury.



◀ Vyhledávaným místem běžkařů je **Turnerova chata** v první zóně Národního parku Šumava. Vede k ní upravená běžecká stopa z Antýglu.



## 06 Užijte si toulky zasněženou krajinou



### Objevte kouzlo zimní krajiny při pěších výletech.

V **národním parku** myslí i na vás. Zvolte některou z tras, které jsou v zimě udržované **pluhováním**. Upravované cesty vás zavedou na místa, kam stojí za to jít. I když jste si některé z nich možná v létě projeli na kole, v zimě tyto silničky a pěšinky vypadají

Ačkoliv je Šumava plná zvěře, na výletech ji těžko potkáte. Pokud jste ale trpěliví, jelena a srnky budete mít na dosah na zimních **pozorovacích místech**.

K výhledům do dálky zvou **rozhledny** rozseté na kopcích a pohořích. K rozhledně na Pancíři vás doveze **sedáčková lanovka** a panoramatický výhled na vás čeká ze zajímavého dřevěného sedmiúhelníku – rozhledny Na Sedle u Sušice.

Už jste někdy chodili **v korunách stromů**? V Bavorském lese u obce Neuschönau to zkusíte a při troše štěstí uvidíte i Alpy.

### Vycházky s průvodcem NP Šumava, sněžnice

 / obr. 1

Informační středisko NP Šumava Alžbětín  
tel.: +420 376 387 060  
[isalzbetin@npsumava.cz](mailto:isalzbetin@npsumava.cz)

Informační středisko NP Šumava Svinná Lada  
tel.: +420 388 434 180  
[isslada@npsumava.cz](mailto:isslada@npsumava.cz) • [www.npsumava.cz](http://www.npsumava.cz)

Turistické vycházky i výpravy na sněžnicích

se konají v doprovodu vůdce NP Šumava v různých místech Šumavy (okolí Železná Ruda, Kašperských Hor, Chalupské slati, atd.). Výlety jsou spojeny se zajímavým výkladem. Nutné je předchodí telefonické objednání.

### Nouzová nocoviště



[www.npsumava.cz](http://www.npsumava.cz)

Nouzová nocoviště mohou využít turisté, kteří dávají přednost vícedenním přechodům se spaním ve volné přírodě. Slouží především těm, kteří prochází Šumavu po páteřní červené turistické trase, vedoucí poblíž státní hranice celou Šumavou, od Nové Pece po Železnou Rudu.

Nouzová nocoviště jsou určena pro jednorázové přespání na území NP Šumava. Jejich provoz je celoroční od 18 do 9 hodin.



Hůrka u Prášíl

►GPS: 49°7'36.905"N, 13°19'42.604"E

Poledník

►GPS: 49°3'52.018"N, 13°23'43.198"E

Modrava

►GPS: 49°1'26.776"N, 13°29'26.37"E

Bučina

►GPS: 48°58'16.615"N, 13°35'50.579"E

Strážný

►GPS: 48°54'2.518"N, 13°42'40.812"E

Nové Údolí

►GPS: 48°49'46.716"N, 13°48'2.631"E

Pod Plešným jezerem

►GPS: 48°46'45.783"N, 13°53'4.301"E

úplně jinak. Zasněžené hvozdy, ojíněné pohádkové smrky a keře s hustou čepicí bělavého sněhu uprostřed ztichlé krajiny se stanou nekaširovanou kulisou vašich výletů. Využít můžete i vycházek **s průvodcem**, třeba na **sněžnicích**.

## Udržované cesty v zimě pro pěší turistiku v Národním parku Šumava

V příloze této brožury naleznete mapu, v níž jsou zakresleny všechny uvedené pěší trasy.

**Nová Hůrka** (modrá tzt) – **Hůrka** /hrobka rodiny Abelů/ (dále po žluté tzt) – **Vysoké Lávky**

**Rechle** /hradový most/ – **Rokyta** /podél Vchynicko-Tetovského plavebního kanálu/ (zelená tzt)

**Prášily** /podél Prášíského potoka/ – **Frantův most** (červená tzt)

**Rokyta – Tříjezerní slat'** (žlutá tzt) – **Rybárna** /modravské slatě/ – **Modrava** /Návštěvnické centrum dřevařství/ (červená tzt)

**Tříjezerní slat' – Pod Oblíkem – Javoří pila** /rašelinisté, bývalá pila/ (žlutá a modrá tzt)

Parkoviště **Mechov** (Mosau) /podél Vchynicko-Tetovského plavebního kanálu/ – **k rozvodné ČEZ** (zelená tzt)

Velký okruh **Rokyta – Tříjezerní slat' – Javoří pila – Velký Bor**

**Velký Bor – Nová Studnice**, rozc. – **Pod Jezerním hřbetem** (modrá tzt, pokračovat po žluté tzt) – **Zelenohorské Chalupy** (zelená tzt)

– **Zelená hora** /místo dalekého výhledu/ – **Vaňkova cesta** (modrá tzt) – **Za Oblíkem** (modrá odbočka na Oblík) /kruhový výhled, skalní útvary/ – **Javoří cesta – Javoří pila**

**Modrava – rozcestí Modravský most** (Novobřežnická cesta)

**Svinná Lada** – okolo Chalupské slatě – **Nové Hutě, Polesí – Nové Hutě** (zelená tzt) /na trase výhledy/

**Borová Lada** /za obcí část NS Les/ – **Knížecí Pláně** /zaniklá osada, hřbitov – pomník na památku padlých za 1. sv. války, od hřbitova výhled na Luzný, Třístoličník a Boubín/ (žlutá tzt)

**Kvilda – Bučina** /zaniklá obec, IS NP Šumava – naučné panely, začíná i končí zde NS Národní park, výhled na Alpy, pozůstatky železné opony/

**Stožec – Černý Kříž** /východiště naučné Medvědí stezky/ – podél Studené Vltavy – **Pěkná** (podél Vltavy) – **Ovesná – Nová Pec** (cyklotrasa – Šumavská magistrála)

**Stožec – Nové Údolí** – státní hranice

**Nové Údolí – Rosenauerova nádržka** /Rosenauerův pomník, Schwarzenberský plavební kanál/

**Stožec – Schwarzenberský kanál** /Osli cesta/ Vltavská cesta (**Nová Pec – Pěkná**) (neznačeno)

Jelenovířská cesta (**Nová Pec – Jelenské údolí – Jelení Vrchy** /Schwarzenberský plavební kanál/) (neznačeno, podél Jezerního potoka)

**Raškov – Rossbach** /akvadukt, podél Schwarzenberského kanálu/ (zelená a modrá tzt)

**Rossbach – Jelení údolí**, lávka /podél Koňského potoka/ (žlutá tzt)

**Hučina – Jelení Vrchy** /podél říčky Hučina/ – **Černý Kříž** (neznačeno)

Idina cesta (**Jelení Vrchy – Jelení jezírko – Ovesná**) (žlutá tzt, dále neznačeno)

**Klápa – Hutský Dvůr** /akvadukt/ – **Josefův Důl** – poblíž akvadukt /podél Schwarzenberského kanálu/ (modrá tzt)



## Navštivte místa okouzujících výhledů

**Upozornění** – turistické trasy se až na výjimky v zimě neudržují!

### Rozhledna Na Sedle

 /obr. 1

►GPS: 49°11'23.461"N, 13°34'14.872"E

Nově postavená dřevěná rozhledna sedmiúhelníkového tvaru na vrchu Sedlo ve výšce 900 m u obce Podmokly nedaleko Sušice. Volně přístupná rozhledna má 8 podlaží a měří necelých 28 metrů. Nabízí jedinečný panoramatický výhled na Šumavu.

### Pustý Hrádek

 /obr. 2

►GPS: 49°9'55.05"N, 13°34'10.38"E

Pustý hrádek je zřícenina hradu ležící asi 400 m východně od hradu Kašperk. K Pustému hrádku vede žlutá turistická značka. Je odtud nádherný pohled na hrad Kašperk a do širokého okolí.

**Pancíř – horská chata s rozhlednou** (otevřená s restaurací)



►GPS: 49°10'40.569"N, 13°15'13.954"E

Původní turistická chata s rozhlednou byla



postavena na známém šumavském vrcholu (1214 m) Klubem českých turistů v roce 1923. K chatě vede sedačková lanovka **Špičák – Hofmanky – Pancíř**. Z rozhledny se vám naskytne nádherný pohled do okolí. Okolo chaty vedou běžecké trasy.

**Cesta lesem v korunách stromů / Waldwipfelweg St. Englmar**



MaiBrunn 2a, Sankt Englmar

tel.: +49 9965-80087 • info@waldwipfelweg.de  
www.waldwipfelweg.de

Výlet do korun stromů do výšky až 30 metrů nad zemí slibuje procházka po modřínové lávce nesené 36 sloupy v obci St. Englmar-MaiBrunn. Je bezbariérová a široká přes dva metry, takže se do výšin dostanou i vozíčkáři a pohodlně můžete vézt i kočárek. Z 350 metrů dlouhé lávky se rozhlednete po okolním Bavorském lese a údolí Dunaje.

### Rozhledna Sv. Maří



►GPS: 49°4'21.809"N, 13°50'52.709"E

Rozhledna nad stejnojmennou obcí, která leží na Mařském vrchu (907 m), 5 kilometrů východním směrem od Vimperka. Ke kamenné rozhledně z roku 1936 vede červená turistická trasa z Vimperka a modrá ze Lštění. Je z ní pěkný pohled například na Javorník

a Čkyni, za dobré viditelnosti i na Brdy. Pod rozhlednou je rozsáhlé kamenné moře. Ve výhledu na centrální Šumavu brání vzrostlé stromy. Rozhledna je volně přístupná.

### Boubínská rozhledna

 /obr. 3

►GPS: 48°59'28.731"N, 13°49'2.667"E

Celoročně otevřená dřevěná rozhledna je nejvýše položenou na Šumavě. Měří 21 metrů, má 109 schodů a vedou k ní dvě



cesty. První z Kubovy Hutě po modré turistické značce, druhá trasa od Žátoně je delší a částečně vede i po naučné stezce Boubínský prales. Z rozhledny je krásný kruhový výhled a za dobrého počasí uvidíte i Alpy.



www.prima-apartmany.cz

## Pronikněte do tajů divoké zimní přírody

### Stezka v korunách stromů / Baumwipfelpfad



Böhmstraße 37 • Neuschönau  
tel.: +49 8558 97 40 74  
info@baumwipfelpfad.by  
www.baumwipfelpfad.by

►GPS: 48°89'21.90"N, 13°48'86.47"E

Unikátní stezku najdete u města Neuschönau v Bavorském lese. Procházka po 1300 metřů dlouhé zážitkové trase v korunách stromů smíšeného lesa, zhruba 8 až 25 metřů nad zemí, je bez bariér a lze si ji projít i s kočárkem. Na 44 metřů vysokou rozhlednu vystoupáte po spirálovitě řešeném ochozu. Shora jsou za jasného počasí vidět Alpy.

### Zřícenina Dívčí Kámen



www.divcikamen.cz

►GPS: 48°53'21.27"N, 14°21'25.11"E

Zřícenina hradu Dívčí Kámen se nachází na vysoké skále v překrásné přírodě nad soutokem Křemžského potoka a řeky Vltavy. V těsné blízkosti zříceniny můžete navštívit keltské oppidum, které se významem a velikostí řadí k evropským unikátům. Z hradeb je krásný výhled do okolí.

▼ Rozhledna **Poledník** (1315 m n.m.) je v zimním období uzavřena, přesto je výhled jižním směrem překrásný. Rozhledna je dostupná na běžkách od obce Prášily.



### Bayerwald-Tierpark Lohberg



Schwarzenbacher Straße 1A • Lohberg  
tel.: +49 9943 81 45  
tierpark@lohberg.de  
www.bayerwald-tierpark.de

Jedinou zoologickou zahradu v Horní Falci najdete v Lohbergu vzdáleném asi 16 kilometrů od Železných Rud. Na ploše zhruba 10 hektarů tu žije zdejší fauna ve svém přirozeném prostředí. Na 1,5 kilometru dlouhé prohlídkové trase máte šanci spatřit jelena, zubry, sněžné sovy a další savce a ptáky. V části zahrady si některá zvířata můžete i pohladit.

### Dům v divočině / Haus zur Wildnis



Ludwigsthal • Lindberg • tel.: +49 9922 5002-0  
hzw@npv-bw.bayern.de  
www.nationalpark-bayerischer-wald.de

Atraktivní výlet pro celou rodinu slibuje návštěva centra Dům v divočině s areálem zvířecích výběhů. Při procházce po kružnici trase, vhodné i pro kočárky, uvidíte rysy, koně Převalského nebo smečku vlků, kterou můžete pozorovat také z lávky vysoké 20 metřů. Vstup do areálu je zdarma.

### Návštěvnícké centrum Hans-Eisenmann-Haus a areál zvířecích výběhů / Besucherzentrum Hans-Eisenmann-Haus und Tier-Freigelände



Böhmstraße 35 • Neuschönau  
tel.: +49 8558 96 15 0  
heh@npv-bw.bayern.de  
www.nationalpark-bayerischer-wald.de

Na sedmikilometrový okruh Areálem zvířecích výběhů si rezervujte 3 až 4 hodiny času. Trasu si můžete zkrátit na necelou polovinu. Během putování uvidíte třeba rysa, zubry, vlky nebo výry a sýčky. Nejprve se ale informujte

v návštěvníckém centru Hans-Eisenmann-Haus a využijte nabídky komentované prohlídky s průvodcem. Cesty jsou v zimě udržované a trasa je vodná pro vozíčkáře i jízdu s kočárky. Vstupné se neplatí.

### Pozorování zvířete Nová Pec – Jelení Vrchy (U Herciána)



Informační středisko Stožec

tel.: +420 388 335 014 • isstozec@npsumava.cz  
Pobyt na Šumavě si můžete zpestřit pozorováním zvířete v jejím přirozeném prostředí ve speciálním srubu zřízeném pro tento účel v lokalitě Jelení Vrchy – U Herciána poblíž obce Nová Pec. Pozorování je možné jen po předchozí telefonické domluvě. Do srubu si s sebou neberte psy.

▼ **Vydra říční** patří stále mezi silně ohrožené druhy, hlavními teritorii jejího výskytu je kaňon Křemelná a Vltavský luh.



### Pozorování zvířete Srní – Beranky



zimní pozorování (prosinec až březen)  
**prosinec:** pozorování zajišťuje Územní pracoviště NP Šumava – Srní  
tel.: +420 376 599 225, +420 376 599 231  
srni@npsumava.cz

**leden – březen:** pozorování zajišťuje Informační středisko Rokyta • tel.: +420 376 599 009  
isrokyta@npsumava.cz

Pozorovat jelena, srnce a další lesní zvířata lze v zimě z dřevěného pozorovacího srubu, který v lokalitě Beranky u obce Srní zřídila Správa CHKO a NP Šumava. Předem je nutno se telefonicky objednat. Na pozorování si s sebou do srubu vezměte teplé oblečení a dalekohled.



### Tiergarten Straubing



Am Tiergarten 3 • Straubing  
tel.: +49 9421 – 21 27 7  
www.tiergarten-straubing.de

I v zimě stojí za návštěvu městská zoologická zahrada. Svůj domov tu našlo 1700 zvířat. Z exotických zemí uvidíte tygra,



papoušky, krokodýly a v dalších expozicích pak zdejší původní zvířata – rysa nebo medvěda hnědého. Na své si přijdou hlavně děti, které si mohou některá domácí zvířata, jako například kozy, pohladit.



## 07 Relaxujte aktivně ... při vodních hrátkách

Přestože jste přijeli na Šumavu hlavně za sněhem, místní **vodní centra** vás nezklamou. V době, kdy počasí venku právě nepřeje nebo jste se vrátili po aktivně stráveném dni třeba na lyžích, je návštěva **aquaparku** správnou volbou. Nabízí se mnoho možností, jak se zabavit při vodních hrátkách.

Nejmenší děti se vydávají v **brouzdališti** s mnoha atrakcemi a příjemně teplou vodou. Ti aktivnější se mohou ponořit do **divoké řeky** nebo si užít rychlou jízdu na **toboganech a skluzkách**. Ten, kdo hledá klid a odpočinek, nejlépe ocení horkou **vířivku, saunu** a další **wellness** služby, při kterých může zregenerovat unavené svaly a načerpat nové síly. Tu největší relaxaci si užijete v bazénech se slanou vodou.

A když vás přepadne hlad nebo dostanete chuť na něco dobrého, můžete využít restauraci či občerstvení, která bývají součástí areálů.

◀ **Karoli Badepark Waldkirchen** si vás získá. Nabízí mimo jiné dětský bazén se skluzkou, whirlpool, parní saunu, bazén se slanou vodou, turecké lázně, venkovní solární vyhřívání bazén, tobogán i dětské hřiště.

### Aquaworld Lipno

🏊‍♂️ 🏊‍♀️ 🏊‍♂️ 🏊‍♀️ 🏠 🚗 🚲 / obr. 1

Lipno nad Vltavou 87  
tel.: +420 380 736 019, +420 731 410 804  
aquaworld@lipnoservis.cz  
www.lipnoservis.cz

►GPS: 48°38'26.722"N, 14°13'24.81"E

Vodní ráj pro celou rodinu. Relaxujte ve whirlpoolu nebo jen tak vleže na perličkové desce s masážními tryskami. Nechte se zlákat do bazénu s protiproudem a okuste pohodu pravé finské sauny. Děti si zadovádí v brouzdališti s vodním hříbkem a také na vodní skluzavce.

### Aquapark Horažďovice

🏊‍♂️ 🏊‍♀️ 🏊‍♂️ 🏊‍♀️ 🏠 🚗 🚲 / obr. 2

Sportovní 1052 • Horažďovice  
tel.: +420 376 511 481



bazen@horazdovice.cz  
www.bazen.horazdovice.cz

►GPS: 49°19'15.018"N, 13°41'36.007"E

Aquapark Horažďovice – to je spousta vodních radovánek. S jednou vstupenkou vyzkoušíte řadu vodních atrakcí. Čeká vás 62 metrů dlouhá jízda na toboganu, masážní vana s vodními a vzduchovými tryskami, kruhový bazén s umělým vlnobitím a vodotryskem, protiproud a vzduchový rošt. Dětský bazének je vybaven dvěma skluzkami, masážními tryskami a vodním kolotočem.

### Aquapark / AQUAtherm Frei- und Hallenbad

🏊‍♂️ 🏊‍♀️ 🏊‍♂️ 🏊‍♀️ 🏠 🚗 🚲

Wittelsbacherhöhe 50/52 • Straubing  
tel.: +49 9421 86 44 44  
www.stadtwerke-straubing.com

V krytých plovárně najdete 25 m dlouhý bazén se šesti dráhami a s teplotou vody 28 °C. Ohřát se můžete ve dvou bazénech, kde voda dosahuje až 35 °C. Vodní radovánky si dopřejete v bazénu s vodními atrakcemi. Pro děti je připraveno dětské brouzdaliště. Relaxovat můžete v parní sauně.

### Aquapark / Badewelt AQACUR Bad Kötzing

🏊‍♂️ 🏊‍♀️ 🏊‍♂️ 🏊‍♀️ 🏠 🚗 🚲

Bgm.-Seidl-Platz 1 • Bad Kötzing  
tel.: +49 9941 9475-0  
info@aqacur.de • www.aqacur.de

V tomto aquaparku si své místo najde každý. Ve vířivce a v bazénu s masážními tryskami a vodopádem najdou oázu klidu hlavně



starší návštěvníci. Sportovním nadšencům je určen 25 m dlouhý plavecký bazén s chladnou vodou a také 103 m dlouhý tobogán, který je osvětlen barevnými světly. Děti mohou využít dětský bazén a dětské vodní hřiště se skluzkou a pirátskou lodí.



### Aquapark / Elypso



Sandnerhofweg 4-6 • Deggendorf  
tel.: +49 991 2896-0  
info@elypso.de • www.elypso.de

Moderní bezbariérový aquapark je zážitkovým koupalištěm nové generace s celoročním provozem. Vodní ráj s 25 m bazénem, divokou řekou, fontánou, whirlpoolem, vodním hradem s ojedinělou adrenalinovou skluzavkou, dvěma tobogany a bylinkovou párou. V přilehlé saunové vesničce můžete na ploše 1 500 m<sup>2</sup> relaxovat v různých saunách.

### Aquapark / Erlebnisbad AQUA-FIT Waldmünchen



Dr.-Matthias-Lechner-Straße 4  
Waldmünchen • tel.: +49 9972 13 94  
aqua-fit@stadtwerke-waldmuenchen.de  
www.erlebnisbad-aquafit.de

V aquaparku najdete kondiční bazén se dvěma skokanskými věžemi, zábavní bazén s atrakcemi a šedesátimetrovým toboganem, slavný bazén s masážními tryskami s teplotou vody 34 °C. Dále je k dispozici wellness, sauna, infra sauna, Kneippova vodní kúra a solárium.

### Aquapark / Erlebnisbad Passau



Messestraße 7 • Passau  
tel.: +49 851 560-260  
www.passauer-erlebnisbad.de

Prostorný aquapark plně uspokojí milovníky vodní relaxace. Plavecký bazén s šesti drahami, dva tobogany, brouzdaliště pro nejmenší se skluzavkou a masážními tryskami, dětský bazén s vodním hříbem, divoká řeka, whirlpool, perličkové desky s masážními tryskami, venkovní vyhřívaný bazén, parní kabina, sauna či bazén se slanou vodou, světelnými efekty a příjemnou relaxační hudbou – to všechno naleznete pod jednou střechou. Zvýhodněné

rodinné vstupné a parkování zdarma v přilehlém parkovacím domě je vítaným bonusem.

### Aquapark / Karoli Badepark Waldkirchen



VdK-Heim-Str. 1 • Waldkirchen  
tel.: +49 8581 98 69 90  
karoli-badepark@waldkirchen.de  
www.waldkirchen.de

Čekají vás osvěžující vodní radovánky v každé roční době. Zaplavte si v bazénu dlouhém 25 metrů, odpočnete si ve vírivce, necháte se zlákat k návštěvě Středomoří se slanou vodou, kde zažijete atmosféru Středomoří. K dispozici jsou i kabinky s infračerveným zářením, solárium a sauny. Naši nejmenší si najdou zábavu v dětském brouzdališti.

### Aquapark / Osserbad Lam



Ginglmühler Weg • Lam  
tel.: +49 9943 28 82 • www.osserbad.de

Aquapark Lam najdete 25 kilometrů vzdálený od Železných Rud. V krytých hale si zaplavete ve 20 metrů dlouhém bazénu, vodní radovánky zažijete v bazénu s atrakcemi a toboganem, pro nejmenší je k dispozici dětský bazén. Relaxovat můžete v parní lázni, whirlpoolu a sauně.

### Aquapark Frymburk



Wellness Hotel Frymburk, a. s.  
Frymburk 140 • tel.: +420 380 735 208  
info@hotelfrymburk.cz • www.hotelfrymburk.cz  
►GPS: 48°40'2.681"N, 14°9'50.137"E

Aquapark pro děti i dospělé na ploše cca 1500 m<sup>2</sup> nabízí řadu atrakcí: divokou vodu, vodní vířidlo, perličková lůžka, hydromasážní trysky, vodní chrliče, tobogán. Bazén má dvě dráhy dlouhé 25 metrů. Dětské brouzdaliště s ucpávačkou měří 40 m<sup>2</sup>. Zpestřením je bazénový bar.

### Centrum vodní zábavy Kdyně



Dělnická 724 • Kdyně  
tel.: +420 371 010 299 • www.bazen-kdyne.cz  
►GPS: 49°23'45.762"N, 13°2'2.815"E

Hlavní bazén zaujímá plochu 425 m<sup>2</sup>. Podstatnou část zabírá pětadvacetimetrový plavecký bazén se třemi drahami, zbytek patří vodním atrakcím. Najdete tu šijový masážní chrlič, bodové vodní masážní trysky, vodní houpačku, perličkovou masážní lavici a lůžka. Bazénu dominuje šedesátimetrový tobogan se silným průtokem vody, řízený semaforem.

### Krytý plavecký bazén Hotel Srní



Srní 117 • tel.: +420 376 599 212  
srni@hotely-srni.cz • www.hotelysrni.cz  
►GPS: 49°5'8.452"N, 13°28'54.918"E

Hotel má krytý, vyhřívaný, 25 m dlouhý bazén. Až vás omrzí plavání, využijte služeb sauny, solária, nebo si zahrajte bowling.

### Krytý plavecký bazén Klatovy



Dr. Sedláka 829 • Klatovy  
tel.: +420 376 313 200  
pb@tsklatovy.cz • www.klatovnyet.cz/ts/bazen  
►GPS: 49°24'8.857"N, 13°15'56.109"E

Na výběr máte dva bazény. Větší má rozměry 25x12,5 m, děti si musí vystačit s plochou 9x6 metrů. V nabídce služeb můžete zvolit návštěvu plaveckého kurzu, rekreační a kondiční plavání a také masáže na objednávku.

### Plavecký bazén Domažlice



Palackého 230 • Domažlice  
tel.: +420 379 724 411 • bazen.domazlice@iol.cz  
plavecky-bazen.domazlice.info  
►GPS: 49°26'12.029"N, 12°55'0.619"E

Milovníci pohybu mají k dispozici 6 plaveckých drah a malý bazén – dětské brouzdaliště,



dále saunu, posilovnu a solárium. Lze navštívit kurz vodního aerobiku, kdy se cvičí pro větší zdravotní účinky v hluboké vodě. Toto namáhavější cvičení přináší lepší výsledky při redukci nadváhy.

### Plavecký bazén Prachatice



U stadionu 261 • Prachatice  
tel.: +420 388 316 785  
szmpt@nettel.cz • www.prachatice.cz  
►GPS: 49°0'41.304"N, 14°0'16.328"E

K dispozici je velký bazén (25x12,5 metru) a dětský bazén (9x6 m), parní lázeň, půjčovna plaveckých pomůcek, posilovna. Pro osoby se zdravotním postižením mají provozovatelé k dispozici sprchový sedák, schodišťovou plošinu a bazénový zvedák.

### Plavecký bazén Volary



Mlýnská 334 • Volary • tel.: +420 388 333 009  
bazenvolary@tiscalii.cz • www.volary.eu  
►GPS: 48°54'31.099"N, 13°53'46.83"E

Zaplatat si můžete v krytém plaveckém bazénu, který má délku 25 m. K dispozici je také sauna nebo pára a finská sauna s venkovním ochlazovacím bazénem. Malé děti se mohou vydovádět v brouzdališti s hloubkou

0,6 m. V bazénu se koná kondiční plavání a vodní aerobik.

### Termální lázně Bad Füssing



Rathausstraße 8 • Bad Füssing  
tel.: +49 8531 97 55 80  
tourismus@badfuessing.de  
www.badfuessing.de

Největší léčebné lázně v Evropě. Ve stejnojmenném městečku fungují 3 termální lázeňské areály s 80 termálními bazény. Kombinací účinných látek je léčivá voda vhodná hlavně při léčbě pohybového ústrojí – například revmatických onemocnění, artrózy a dalších bolestí.

### Zážitkové koupaliště ve Zwieselu se saunovou vesničkou / Zwieseler Erlebnisbad mit Saunadorf



Badstr. 4 • Zwiesel • tel.: +49 9922 50 10 40  
www.stadtwerke-zwiesel.de

Vodní radovánky pro celou rodinu: 25 m dlouhý plavecký bazén, brouzdaliště pro děti, vodní masáže, venkovní vyhřívaný bazén s divokou řekou, bylinková parní lázeň a 3 solária. Příjemnou relaxaci oceníte především po celodenním pobytu na sněhu.



## 08 Relaxujte aktivně ... při sportu a zábavě

Po dobré lyžovačce či jiných radovánkách na sněhu ještě neodpočívajte. Zajděte si s přáteli do hospůdky a po celodenní námaze se odměňte. Dejte si třeba pívko a zahrajte si **stolní fotbal** nebo **šípky**. Na **kulečnicku** prověřte svou přesnost a soustředění. Anebo vás víc baví kácat **kuželky**? **Bowlingových drah** najdete

kuželky málo akční, najdete si soupeře a zahrajte si **squash**. Rodiny ocení nejrůznější **dětská centra**, kde si lze zacvičit, zasoutěžit, ale i jinak vyřadit. Program vám připraví i podle přání.

### Bowling bar Kdyně



Farní 716 • Kdyně • tel.: +420 774 705 561  
[www.bowling-kdyne.cz](http://www.bowling-kdyne.cz)

►GPS: 49°23'36.613"N, 13°2'49.107"E

Dvě sňůrové bowlingové dráhy standardní délky v nekuřáckém prostředí k zábavě i pro sportovní využití. Až vás omrzí bowling, zahrajte si stolní fotbal, mini kulečnick nebo stolní deskové hry. Bezbariérový přístup, akce o ceny.



na Šumavě dostatek. Speciální boty vám tam půjčí, přesnost hodu a zručnost už záleží jen na vás. Zabavit se pohodovou hrou ve společnosti stejně motivovaných hráčů může pro vás být návodem, jak aktivně prožít volný čas. Pokud jsou na vás



### Sport-bar U Horejšů



U Horejšů • Zádov 19 • tel.: +420 388 428 666  
[info@uhorejsu.cz](mailto:info@uhorejsu.cz) • [www.relaxzadov.cz](http://www.relaxzadov.cz)

►GPS: 49°47.216"N, 13°37'29.114"E

Dvě profesionální bowlingové dráhy, dva kulečnickové stoly, fotbal pro hráče bez ohledu na věk, šípky pro soutěživé typy.

### Sportovní a relaxační centrum Milano



Prap. Veitla 63 • Nýrsko  
tel.: +420 376 570 939, +420 607 577 318  
[info@milano.cz](mailto:info@milano.cz) • [www.milano.cz](http://www.milano.cz)

►GPS: 49°17'30.05"N, 13°8'28.89"E

Nechte si sestavit trénink podle tělesného typu. Využijte doplňkové posilování jině sporty či solárium. Zahrát si můžete bowling, šípky, ricochet, stolní fotbal, biliard.

můžete zahrát i wallyball – rychlejší formu volejbalu. K dispozici jsou také dvě bowlingové dráhy a billiardový stůl v lobby hotelu.

### Sporthotel Pekárna



T. G. Masaryka 129 • Sušice  
tel.: +420 376 526 869



### Wellness hotel Frymburk



Frymburk 140 • tel.: +420 380 735 208  
[info@hotelfrymburk.cz](mailto:info@hotelfrymburk.cz)  
[info@bowling-turner.cz](mailto:info@bowling-turner.cz)

►GPS: 48°40'2.681"N, 14°9'50.137"E

Komplexně vybavené fitness centrum pro váš trénink: dva squashové kurty, kde si

[sporthotelpekarna@seznam.cz](mailto:sporthotelpekarna@seznam.cz)  
[www.hotelpekarna.cz](http://www.hotelpekarna.cz)

►GPS: 49°14'7.369"N, 13°31'21.575"E

Nová squashová hala je celkově klimatizovaná. Mimo squashe si zahrajete i kuželky nebo bowling. Hrát mohou skupiny i jednotlivci. Speciální nabídka pro větší skupinu sportovců.



### Bowling Turner a Bar Calcio



Javorská 122 • Železná Ruda  
tel.: +420 603 551 155  
info@bowling-turner.cz • www.bowling-turner.cz

►GPS: 49°8'13.698"N, 13°13'56.63"E

Dvě špičkové závodní bowlingové dráhy. Dále fotbal, šipky, kulečnick, air hockey. V centru města, kapacita 50 míst.

### Hotel Srní



Srní 117 • tel.: +420 376 599 212  
srni@hotely-srni.cz • www.hotelysrni.cz

►GPS: 49°5'8.452"N, 13°28'54.918"E

Čekají vás dvě nové bowlingové dráhy. Až vás hra omrzí, zaplavte si v 25 m dlouhém bazénu nebo využijte služeb sauny či solária.



Dva plně klimatizované squashové kurty špičkové kvality. Půjčovárna raket, míčků, obuvi, prodej sportovních potřeb na squash včetně oblečení.

### Bowling restaurant



Náměstí 38 • Horní Planá  
tel.: +420 380 738 074, +420 728 86 3670  
bowling-lipno.wz.cz • bowlinglipno@seznam.cz

►GPS: 48°45'57.099"N, 14°1'54.824"E

K dispozici 3 bowlingové dráhy, na každé z nich může hrát až 8 hráčů. Bowlingová obuv k zapůjčení. Kromě bowlingu kulečnický, stolní tenis, air-hockey, fotbal.

### Bowling U Larvů



Alžbětín 14 • 340 04 Železná Ruda

2



### Sportovní a relaxační centrum Albatros



Vodňanská 1321, Prachatice  
tel.: +420 388 311 400, +420 777 790 786  
www.hotelalbatros.cz  
albatros-pt@albatros-pt.cz

►GPS: 49°1'9.705"N, 14°0'21.728"E



tel.: +420 376 397 510, +420 602 292 859  
larvam@seznam.cz

►GPS: 49°7'42.489"N, 13°13'3.364"E

Pro hráče jsou k dispozici dvě bowlingové dráhy, dále je možné využít 40 metrů dlouhou profi autodráhu. Občerstvit se můžete u baru.

### Spinning Kdyně



Náměstí 24 • Kdyně • tel.: +420 608 156 210  
info@spinningkdyne.cz • www.spinningkdyne.cz

►GPS: 49°23'28.181"N, 13°2'17.142"E

Co potřebujete na první hodinu spinningu? Ručník, sportovní oblečení, sportovní obuv s tvrdou podrážkou nebo boty s SPD nášlapy. Spinningové centrum sídlí v klimatizovaném prostoru v pensionu Černý orel oddělené od provozu restaurace. Hodiny spinningu vedou certifikovaní instruktoři.

### Sport aréna Lipno



Lipno nad Vltavou 999 • tel.: +420 725 110 110  
pavlina.sandova@lipnopoint.cz  
www.wellnessclub.cz

►GPS: 48°38'15.23"N, 14°12'25.341"E

Centrum pro sport i relaxaci: 4 bowlingové dráhy, 2 squashové kurty, 2 badmintonové



kurty, 2 tenisové kurty, lezecká stěna, golfový simulátor. Půjčovna sportovního vybavení.

### Bowling a Restaurant Český Krumlov



Horní 154 • Český Krumlov  
tel.: +420 380 712 099, +420 724 262 982  
bowling@hotelruze.cz • www.bowlingck.cz

►GPS: 48°48'37.557"N, 14°19'10.749"E

V bowlingové herně si můžete zahrát na osmi špičkových bowlingových drahách „AMF“. Je zde velkoplošná projekce, kde je možno sledovat mnoho sportovních přenosů. V restauraci je bohatý výběr občerstvení.

### Bowling bar Vimperk



1. máje 477 • Vimperk  
tel.: +420 388 411 014



cihelnavimperk@cihelnavimperk.cz  
www.cihelnavimperk.cz

►GPS: 49°3'21.799"N, 13°46'57.58"E

Bowling bar s dvěma bowlingovými drahami najdete v předsálí kulturního domu Cihelna. Návštěvníci mohou také využít šipky, kulečnick a vzdušný hokej.

### Bowling bar Klatovy



Plánická ulice 626 • Klatovy  
tel.: +420 376 322 634  
►GPS: 49°23'45.113"N, 13°18'24.618"E

Bowling bar nabízí bohaté sportovní vyžití, k dispozici jsou 3 bowlingové dráhy, 3 billiardy, stolní fotbal, vzdušný hokej, šipky, autotrenažéry. Příjemné posezení nabízí místní bar. Doporučujeme rezervaci na bowling.

### Penzion Houba Horažďovice



Komenského 655 • Horažďovice  
tel.: +420 376 511 310  
mil.svatos@tiscali.cz • www.penzionhorazdovice.cz  
►GPS: 49°19'28.92"N, 13°41'31.237"E

Dvě bowlingové dráhy s automatickým počítáním, na každé z nich může hrát až 8 hráčů. K dispozici je také kulečnick, šipky a fotbal.

### Centrum volného času Šumava 2000



Náměstí 7 • Kašperské Hory  
tel.: +420 603 253 242  
cvc.sumava@seznam.cz  
www.sumava-volnycas.cz  
►GPS: 49°8'39.245"N, 13°33'21.256"E

Centrum celoročně poskytuje širokou nabídku služeb pro rodiny s dětmi do 10 let. Velký zájem je o animační programy pro děti či pravidelné akce pro rodiče s dětmi. Ve slunné tělocvičně se zrcadly lze hrát různé hry, soustěže, ale i cvičit nebo tančit. S dětmi si mohou přijít pohrát i rodiče. Ve výtvarné dílně mohou děti tvořit různé výrobky, zatímco rodiče si třeba projedou běžecské trasy v okolí. Centrum nabízí také lyžařskou školku se zábavným programem pro nejmenší děti a hlídání dětí všech věkových kategorií.



### Playroom Lipno



Lipno nad Vltavou 86  
tel.: +420 731 410 811  
playroom@lipnoservis.cz  
www.lipnoservis.cz

►GPS: 48°38'26.074"N, 14°13'22.512"E

Dětský koutek se postará o vaše děti od

3



3 let věku a vy si můžete v klidu zalýžovat. Proškolený personál si mezitím s dětmi hraje, cvičí, tančuje, anebo společně připravují různé dárkové předměty.

## 09 Vydejte se za poznáním



Jak se v zimě žilo na hradech a zámcích? Na vlastní kůži to nezjistíte, protože naprostá většina těchto památek je mimo hlavní turistickou sezonu zavřená. Touhu po vědění a pohled do historie vám nabídnou nejružnější šumavská **muzea**.

Návštěvníky lákají i na moderně vytvořené expozice, které jsou vzdáleny popisnému výkladu. Za pomoci multimediálních efektů okusíte v českokrumlovském muzeu **útrpného práva** atmosféru středověkého mučení a v muzeu **voskových figurín** ožijí čeští vladaři, ale i současníci. V Prachaticích se necháte vtáhnout do světa **circusu** a na scénu **loutkového divadla**. V Zábřdí u Husince si prohlédnete nespočet **betlémů** od nás i z exotických zemí vytvořených snad ze všech materiálů, které na světě existují. Muzea na Šumavě ukrývají i unikátní sbírky **motocyklů**, pivních lahví nebo **skla** a přibližují někdejší život v útulných světničkách původních šumavských stavení.

◀ **Museum Fotoateliér Seidel**, Český Krumlov

### Dům fotografie



Šatlavská 141 • Český Krumlov  
tel.: +420 380 712 206  
[waxmuseumck@quick.cz](mailto:waxmuseumck@quick.cz)  
[www.ckrumlov.cz/dumfotografie](http://www.ckrumlov.cz/dumfotografie)

►GPS: 48°48'39.045"N, 14°18'57.098"E

V působivém interiéru středověkého domu sídlí galerie, která přináší roční výstavy děl špičkových převážně českých fotografů. V přízemí nechybí prodejna, kde najdete pohlednice s reprodukcemi děl a především fotografické a umělecké publikace zaměřené na fotografii.

### Egon Schiele Art Centrum



Široká 71 • Český Krumlov  
tel.: +420 380 704 011  
[office@schieleartcentrum.cz](mailto:office@schieleartcentrum.cz)  
[www.schieleartcentrum.cz](http://www.schieleartcentrum.cz)

►GPS: 48°48'38.388"N, 14°18'47.602"E

Mezinárodně uznávaná a hojně navštěvovaná instituce. Na ploše 3 000 m<sup>2</sup> se seznámíte s osudy a tvorbou malíře Egona Schieleho a prohlédnete si celoroční výměnné výstavy děl umělců klasického a současného umění 20. století. V přízemí komplexu je muzejní obchod a kavárna.



### Horská synagoga



Hartmanice  
tel.: +420 376 383 107, +420 723 953 426  
[hartmanice@email.cz](mailto:hartmanice@email.cz) • [www.hartmanice.cz](http://www.hartmanice.cz)  
►GPS: 49°10'14.93"N, 13°27'14.755"E

Expozice spojití Čechů, Němců a Židů je dokumentována na historických fotografiích a listinách. V přízemí synagogy je umístěná výstava šumavských vesnic, které zanikly po roce 1948. Zajímavé jsou i fotografie staré Šumavy nebo historie hartmanické židovské obce, osud synagogy i průběh její záchran.

### Klášter Vyšší Brod



Klášter 137 • Vyšší Brod • tel.: +420 380 746 674  
[cist.klaster@vysibrod.cz](mailto:cist.klaster@vysibrod.cz)  
[www.klastervysibrod.cz](http://www.klastervysibrod.cz)  
►GPS: 48°37'13.688"N, 14°18'24.27"E



Nenechte si ujít návštěvu kláštera, kde žijí skuteční mniši. V zimě mimo sezonu po předchozí domluvě v minimálním počtu pěti lidí navštívíte cisterciácké opatství založené Vokem z Rožmberka už v roce 1259. Přístupný je klášterní kostel s přilehlým gotickým konventem, rajský dvůr a pohřební kape sv. Anny s hřbitovem.

### Museum Fotoateliér Seidel



Linecká 272 • Český Krumlov  
tel.: +420 380 712 354  
[info@seidel.cz](mailto:info@seidel.cz) • [www.seidel.cz](http://www.seidel.cz)  
►GPS: 48°48'30.085"N, 14°18'59.099"E

Pohled z proskleného ateliéru fotografa Josefa Seidla na město je úchvatný stejně jako celý dům, který díky citlivé rekonstrukci zůstal zachován tak, jak ho tento fotograf Šumavy zanechal. Uvidíte autentické prostory s kompletním původním vybavením fotoateliéru (fotokomora, stojany, opony, fotografické přístroje, atd.) a velice cenné skleněné desky v neuvěřitelném množství 140 000 ks, celuloidové pásky s negativy nebo alba dobových snímků a pohlednic z různých míst Šumavy na přelomu 19. a 20. století. Unikátnější muzeum tohoto druhu v Česku nenajdete.



## Galerie Dolní Brána

/ obr. 2

Dolní brána čp. 25 • Prachatice  
tel.: +420 388 318 612  
galerie@prachatice.eu • www.kisprachatice.cz  
►GPS: 49°0'48.889"N, 13°59'58.373"E

Výstavní a prodejní galerie v zajímavém historickém prostoru nedaleko náměstí přibližuje na nejméně deseti výstavách za sezonu tvorbu českých umělců. V prodejní části galerie si můžete zakoupit výtvarná díla včetně keramiky. Otevřeno je denně kromě pondělí a neděle.

## Kulturní centrum Otto Herberta Hajeka

Velké náměstí 184 • Prachatice  
tel.: +420 388 607 574  
infocentrum@prachatice.eu

www.prachatice.cz • www.kisprachatice.cz

►GPS: 49°0'44.019"N, 13°59'51.425"E

Galerie s rozsáhlou sbírkou děl sochaře Otto Herberta Hajeka, rodáka z Nových Hutí na Prachaticku, který při odsunu Němců odešel do zahraničí. Provozní doba je od června do září, poté návštěvu zprostředkuje zdejší informační centrum.

## Muzeum české loutky a cirkusu

/ obr. 3

Velké náměstí 43 • Prachatice  
tel.: +420 388 385 716  
loutky\_cirkus@nm.cz • www.nm.cz

►GPS: 49°0'44.788"N, 13°59'52.877"E

Moderně koncipovaná expozice vás seznámí s historií českých loutek od nejstarších loutkářů přes rodinná a spolková divadla až k profesionálním scénám. Velmi cenné jsou

loutky zhotovené podle předloh M. Alše, V. Suchardy či J. Trnky. Druhá část vás vtáhne do světa cirkusu, kde uvidíte v Čechách ojedinělou atrakci – panoptikum s voskovými hlavami historických osobností.

## Muzeum Dr. Šimona Adlera

Dobrá Voda 5 • tel.: +420 378 370 700  
adler@zcm.cz • www.zcm.cz

►GPS: 49°9'20.927"N, 13°26'12.911"E

Muzeum vzniklo v roce 1997 jako památník zdejšího rodáka, židovského historika a rabína Dr. Šimona Adlera, který zamřel v Osvětimi. V zrekonstruovaných interiérech židovské světničky a pošumavské hospody ožívá atmosféra každodenního života Židů na přelomu 19. a 20. století.

## Muzeum Františka Pravdy

/ obr. 7

Zámek Hrádek • Hrádek 1  
tel.: +420 376 508 514, +420 725 983 093  
www.zamekhradek.cz

►GPS: 49°15'39.722"N, 13°29'53.034"E

Expozice ve zrekonstruovaném a nedávno otevřeném hrádeckém zámku připomíná kněze a literáta Františka Pravdu, který u někdejšího majitele panství, barona Sturmfedera, působil jako vychovatel. Uvidíte

knihovnu i stůl, kde psal své příběhy o lidech z okolí, a další exponáty připomínající historii zámku, kaple i celé obce.

## Muzeum historických motocyklů s expozicí hraček

/ obr. 4

Vímperská 12 • Kašperské Hory  
tel.: +420 606 737 041  
www.sumava.net/khory/motomuzeum

►GPS: 49°8'39.539"N, 13°33'24.104"E

V muzeu v horní části náměstí u silnice ve směru na Vimperk najdete hned několik „nej“ – především největší expozici historických motocyklů v naší republice. Navíc některé vystavené exponáty jsou světovými unikáty. Malé i velké zaujme obsáhlá sbírka českých hraček, která mapuje produkci několika hračkářských oblastí – Skašovska, jižních Čech, Příbramska a dalších. Expozice ukazuje vývoj tradiční hračky i výrobních postupů od minulosti po současnou produkci. Kromě motorek a hraček uvidíte i největší republikovou sbírku pivních lahví.

## Muzeum Hory Matky Boží

Hory Matky Boží 64 • tel.: +420 376 594 435  
www.sumavanet.com/www/muzeum\_sumavy/hl-susice/hmb/hmb.html

►GPS: 49°16'8.576"N, 13°26'4.176"E

Stálá výstava přibližuje nelehký život obyvatel městečka. Většina z nich se po skončení těžby stříbra musela věnovat jiným řemeslům, např. výrobě perleťových knoflíků nebo zhotovování krabiček pro sušickou sírkárnu. Prohlédnete si i světničku výměnkáře a dozvíte se také o spolkové činnosti v tomto poklidném městečku, vzdáleném od rušných silnic.

## Muzeum Chodska

/ obr. 1

Chodské náměstí 96 • Domažlice  
tel.: +420 379 776 009  
muzeum.chodska@seznam.cz  
www.muzeum-chodska.com

►GPS: 49°26'20.797"N, 12°55'39.136"E

Dva v jednom – tak lze nazvat návštěvu Muzea Chodska. Procházíte totiž zároveň Chodským hradem, který vznikl v 60. letech 13. století. Muzeum je nejstarším na



Domažlicku a seznámí vás s národopisnými sbírkami, obrazy i uměleckými výrobky místních řemeslníků. Při prohlídce zavítáte do hradní věže i sklepení s lapidáriem.

## Muzeum Královský Hvozd

Klatovská 639 • Nýrsko • tel.: +420 603 528 713  
muzeum.nyrsko@seznam.cz  
www.muzeumnyrsko.unas.cz

►GPS: 49°17'48.421"N, 13°9'3.598"E

Nýrské muzeum je samo o sobě architektonickým skvostem. Skupince nadšenců nestačí jen vábivý vzhled budovy, a tak se před časem pustila do zachycení historie města a jeho okolí. Výstavy přibližují život ve městě a na Šumavě – v Královském hvozdu v různých dobách, zdejší rodáky i zajímavé osobnosti včetně místních literátů.

## Muzeum Loutek – Pohádkový dům

Dlouhá 29 • Český Krumlov  
tel.: +420 380 713 422, +420 723 325 262  
expozice@krumlovskainspirace.cz  
www.krumlovskainspirace.cz

►GPS: 48°48'41.169"N, 14°18'54.445"E

Jihočeskou svatbu, loupežníky z hvozdů Blanského lesa a Šumavy a další vzácné loutky

z depositářů Národního muzea v Praze najdete v tomto měšťanském domě nedaleko náměstí. Na půdě pak spatříte mechanický model pouti s ruským kolem a také loutky současných řezbářů.

## Muzeum pivovarnictví

Hotel Grádl • Železná Ruda 299  
tel.: +420 376 387 270  
info@hotelgradl.cz • www.hotelgradl.cz

►GPS: 49°8'14.02"N, 13°14'49.8"E

Expozice pivovarnictví ve sklepení malebného horského hotelu, pojmenovaného na památku pivovaru, který v hotelu fungoval od roku 1937. Prohlédnete si řadu historických pivních lahví, starý dřevěný sud s pipou, hlavně ale navštívíte strašidelnou knajpu a ochutnáte železnorudské pivo.

## Muzeum Příhraničí

/ obr. 6

Nádražní 314 • Kdyně  
tel.: +420 379 413 555  
infocentrum@kdyne.cz • www.kdynsko.cz

►GPS: 49°23'23.745"N, 13°2'20.821"E

Poutavá expozice vás vtáhne do minulosti. Narazíte na pravěkou chýši, projdete kolem pohřební mohyly, pocítíte hrdość českého

vojska po vítězných bitvách u nedalekého Brůdku i u Domažlic a nasajete atmosféru modrotiskařské dílny, i když jde jen o repliku. Na ploše 340 m<sup>2</sup> spatříte tak v kostce celou historii Kdyně.

## Muzeum Šumavy Sušice a Sušický pohyblivý betlém

/ obr. 5

Nám. svobody 40 • Sušice  
tel.: +420 376 528 850  
muzeum.susice@tiscali.cz  
www.muzeum.sumava.net

►GPS: 49°13'49.368"N, 13°31'13.229"E

V muzeu je k vidění expozice Karla Klostermanna, historie sirkařství, expozice sklářství na Šumavě, sbírka Bruna Schreiberova a nevidaný dřevěný Sušický pohyblivý betlém, který je jeden z největších svého druhu v ČR. Odráží „kraj starých dob“ – je zde možno spatřit sušické památky a dominanty Šumavy, např. rozhlednu Svatobor, hrady Kašperk a Rabí. Jsou zde také představena tradiční řemesla, jako je plavení dřeva, sklářství, sirkařství, pastevectví, hrncářství, řezbářství, těžba a rýžování zlata, mlynářství či krejčovství.



## Muzeum Šumavy Železná Ruda

 / obr. 3

Javorská 154 • Železná Ruda  
tel.: +420 376 397 319

[www.muzeum.sumava.net](http://www.muzeum.sumava.net)

►GPS: 49°8'15.93"N, 13°13'48.812"E

Muzeum ve vile bývalého majitele železnorudské sklárny, Jiřího Mikuláše Abele, přibližuje tradici sklářství na Šumavě a seznámí vás se sklářskou rodinou Abelů a se šumavským sklem, které dosahovalo svou kvalitou světové úrovně. Vyrábělo se tu tabulové sklo, křišťálové, bílé, duté i barevné. Zajímavá je také expozice hamernictví, lidového nábytku a tzv. umrlčích prken.

## Muzeum techniky a řemesel

 / obr. 2

Domažlická 1 • Koloveč

tel.: +420 379 494 235, +420 737 480 473  
[info@muzeum-kolovec.cz](mailto:info@muzeum-kolovec.cz)  
[www.muzeum-kolovec.cz](http://www.muzeum-kolovec.cz)

►GPS: 49°29'13.319"N, 13°6'25.212"E

Tolik řemesel pohromadě jen tak nenajdete! Nasajete vůni cukrářské, řeznické či pekařské dílny. Seznámíte se s prací bednářů, sedlářů, kloboučníků nebo vlásenkářek. Na ploše více než 900 m<sup>2</sup> najdete 48 kompletních řemeslných dílen a živností a dalších dvanáct technických expozic.

## Muzeum útrpného práva



Nám. Svornosti 1 • Český Krumlov  
tel.: +420 380 766 343, +420 604 854 479  
[info@waxmuseumprague.cz](mailto:info@waxmuseumprague.cz)

[www.ckrumlov.cz/museumtortury](http://www.ckrumlov.cz/museumtortury)

►GPS: 48°48'39.531"N, 14°18'54.854"E

V podzemí pod radnicí se vrátíte do středověku. Nečeká vás ale žádná pohoda! Ocitnete



se v časech, kdy mučení patřilo k běžnému životu stejně jako jídlo. Vystavené různé náčiní ze dřeva a železa nejsou ničím jiným než spolehlivými mučičími nástroji. A audiovizuální efekty váš strach ještě umocní.

## Regionální muzeum v Českém Krumlově

 / obr. 5, 8

Horní 152 • Český Krumlov  
tel.: +420 380 711 674  
[muzeumckrumlov@tiscali.cz](mailto:muzeumckrumlov@tiscali.cz)  
[www.muzeum-krumlov.eu](http://www.muzeum-krumlov.eu)

►GPS: 48°48'38.527"N, 14°19'3.995"E

Pozvánkou k návštěvě je rozhodně unikátní keramický model města zobrazující historické centrum Krumlova kolem roku 1800 v měřítku 1:200. Historii města dokumentují i gotické plastiky a další zajímavé exponáty. Muzejníci spravují téměř 34 tisíce sbírkových předmětů.



## Stálá expozice historie Kvildy a Bučiny

 / obr. 4

Kvilda 17  
tel.: +420 388 435 532, +420 388 435 522  
[ou.kvilda@tiscali.cz](mailto:ou.kvilda@tiscali.cz)  
[www.sumava.net/kvilda](http://www.sumava.net/kvilda)

►GPS: 49°1'8.161"N, 13°34'46.365"E

Stálá expozice v prvním patře obecního úřadu přibližuje život a práci zdejších předků. Uvidíte autentické prostředí školní třídy, maketu kostela i typického stavení a jeho interiér, dobové fotografie a pohlednice. Mimo provozní dobu si lze prohlídku objednat telefonicky, nejméně pro 5 osob.

## Šumavské pivovarnické muzeum



Vimperská 12 • Kašperské Hory  
tel.: +420 728 124 463  
[pivovarske-muzeum@volny.cz](mailto:pivovarske-muzeum@volny.cz)  
[www.volny.cz/pivovarske-muzeum](http://www.volny.cz/pivovarske-muzeum)

►GPS: 49°8'39.539"N, 13°33'24.104"E

Pivovarská expozice historických pivních lahví sídlí v Muzeu historických motocyklů. Unikátní největší kolekce těchto lahví v republice má více než 800 exponátů. Uvidíte i hospodu z 30. let minulého století, sbírku pivních sklenic a třeba i plničky a špuntovačky lahví různých typů a velikostí z let 1890–1930.



## Vlastivědné muzeum Dr. Hostaše

 / obr. 1

Hostašova ul. 1 • Klatovy  
tel.: +420 376 326 362, +420 737 061 235  
[muzeum.klatovy@tiscali.cz](mailto:muzeum.klatovy@tiscali.cz)  
[www.muzeum.klatovynet.cz/muzeumkt](http://www.muzeum.klatovynet.cz/muzeumkt)

►GPS: 49°23'37.775"N, 13°17'50.308"E

Kromě stálé expozice o historii klatovského regionu od pravěku až po současnost, nabízí muzeum četné výstavy, přednášky a semináře.

## Wax Muzeum



Kájovská 68 • Český Krumlov  
tel.: +420 380 712 236  
[info@waxmuseumprague.cz](mailto:info@waxmuseumprague.cz)  
[www.ckrumlov.cz/waxmuzeum](http://www.ckrumlov.cz/waxmuzeum)

►GPS: 48°48'36.952"N, 14°18'49.753"E

Rudolf II. a páni z Rožmberka ve stejné společnosti jako Václav Havel nebo Mick Jagger. Všechny pohromadě je můžete spatřit v renesančním domě blízko náměstí. Na ploše 600 m<sup>2</sup> ve dvou patrech potkáte i papeže Jana Pavla II. a další osobnosti současnosti i minulosti. Všichni jsou ale z vosku.

## Zábrdské betlémy

 / obr. 6

Zábrdí u Husince 1



tel.: +420 388 332 032, +420 737 658 054  
[info@papirove-betlemy.cz](mailto:info@papirove-betlemy.cz)  
[www.papirove-betlemy.cz](http://www.papirove-betlemy.cz)

►GPS: 49°1'42.161"N, 13°56'22.74"E

Navštivte svět plný papírových betlémů Svatavy Vizinové. Sběratelka shromáždila 800 betlémů českých a zahraničních autorů. Najdete tu betlémy letní i zimní, s kulisami Orientu i s českou krajinou, městské i venkovské. Největší měří 3,70 metru, nejmenší je uložen v krabičce od sirek.

## Zámeček v Železně Rudě

 / obr. 7

## Muzeum historických motocyklů, Expozice historie lyžování, Geologická expozice Český kráter

Klostermannovo náměstí 1 • Železná Ruda  
tel.: +420 606 737 041



[moto-muzeum.zdenek.balek@seznam.cz](mailto:moto-muzeum.zdenek.balek@seznam.cz)  
[www.historicke-moto.cz](http://www.historicke-moto.cz)

►GPS: 49°8'15.32"N, 13°14'3.714"E

Expozice v Železně Rudě obsahuje jak kolekci historických motocyklů a jízdních kol, tak i několik historických automobilů. Návštěvník zde může najít světové unikáty, které se dochovaly často v jediném kuse či pouze v několika málo exemplářích. V pravém křídle zámečku se nachází expozice o historii lyžování na Šumavě a v severním křídle je otevřena zajímavá geologická expozice Český kráter, kde se dozvíte něco o vzniku české kotliny a Šumavy a jaké typické horniny se vyskytují na Klatovsku.

## Židovská synagoga



Masarykova 12 • Kdyně  
tel.: +420 379 413 555, +420 724 066 447  
[infocentrum@kdyne.cz](mailto:infocentrum@kdyne.cz) • [www.kdynsko.cz](http://www.kdynsko.cz)

►GPS: 49°23'25.631"N, 13°2'14"E

Objekt bývalé modlitebny odborníci považují za výjimečně dochovaný příklad synagogální architektury v Čechách. Synagogu nechala v letech 1862–1863 postavit kdyňská židovská náboženská obec v neorománském slohu. Interiér modlitebny se zachoval v původním stavu. Spatříte téměř veškerý mobiliář.



## Zámek Dub

 / obr. 9

Dub u Prachatic  
tel.: +420 603 750 056, +420 603 906 219  
[zamek.dub@centrum.cz](mailto:zamek.dub@centrum.cz)  
[zamekdub.webnode.cz](http://zamekdub.webnode.cz)

►GPS: 49°6'28.014"N, 14°0'41.239"E

Zámek je přístupný celoročně. Zrekonstruova-



ným objektem včetně zámecké galerie vás provedou majitelé. Vystavená díla obměňují a v nedávno otevřené obřadní síni příležitostně pořádají koncerty. Jejich snahou je vrátit zámek do původního stavu z roku 1860.

## 10 Nahlédněte do minulosti



### Seznamte se s místní tradicí

Pokud budete na Šumavě ve správný čas, můžete zažít pravé nefalšované posvícení nebo potkat masopustní maškary. Tak silná je tradice svátků a zvyků, které předkům zpříjemňovaly život a alespoň na chvíli odváděly jejich pozornost od každodenních pracovních povinností.

S podzimem pravidelně přicházelo **posvícení**. Bylo oslavou skončení zemědělských prací. I dnes se slaví posvícení vždy ve svátek patrona místního

kostela. Hospodyňky pečou tradiční sladké hnětýnky, které milují hlavně děti. Posvícenskou husu nebo kachnu můžete v tento čas ochutnat v mnoha šumavských hospůdkách.

**Advent a Vánoce** prožité na Šumavě

mají také svůj půvab. Atmosféra zdejších adventních trhů a koncertů v kostelech se jen tak nezapomíná.

Tradice ožívají i v únoru. Začíná **masopust** a věřte, že na Šumavě zažijete bujaré



veselí. Ochutnáte neodolatelné masopustní koblihy a spolu s dalšími maškarami můžete v přestrojení vyrazit do tradičního průvodu.



◀ Masopustní průvod v Horní Plané se každoročně odehrává v sobotu před Popelčíní středou, začíná v 8 hodin ráno před radnicí a po celodenní pochůzce městem je den plný bujaré zábavy zakončen maškarní tancovačkou.



## 11 Dotkněte se šumavských řemesel



Na Šumavě odjakživa žili zruční řemeslníci. Postupy i nástroje si předávali z generace na generaci. Dnes už v tradici pokračují jen nadšenci, malé řemeslné dílny a umělecké ateliéry. Vyzkoušet si něco sami vyrobit můžete právě tam. V dnešní době, kdy se dá všechno koupit, zjistíte, že utkat si třeba látku na oblečení nebylo nic snadného.

Dotkněte se historie a stejně jako naši předci si sedněte ke **stavu**, ke **kolovrátku**, nebo se **paličkami** na herduli pokuste z nití vytvořit nějaký vzor. Pro nás jsou tyto staré

textilní techniky spíš zábavou, pro staré Šumaváky bylo jejich zvládnutí každodenní nutností. Naučili se opracovávat a dřevo, kterého bylo kolem nich dostatek. Kolik zručnosti k tomu potřebovali, sami zjistíte, až vezmete dláto do ruky třeba v **interaktivní dílně** v Horažďovicích. Po pár vrypech zjistíte, že život na Šumavě byl poměrně těžký. Než si vyrobíte třeba lžičku, budete se muset hodně snažit.

Ani **skláři** to neměli na Šumavě jednoduché. Dnešní řemeslníci vás naučí foukat sklo, ale než si domů ze sklárny odnesete svou vlastnoručně vyrobenou kouli, pěkně se zapotíte. Ale výsledek za toto poznání stojí.

### Ateliér „Šumavské perle“

 / obr. 1

Nezdice na Šumavě 197  
tel.: +420 371 131 039, +420 606 889 532  
[jana@wudy.cz](mailto:jana@wudy.cz) • [www.wudy.cz](http://www.wudy.cz)  
►GPS: 49°10'27.589"N, 13°36'51.639"E



Tvořivá dílna je otevřená v zimě po předchozí telefonické domluvě. Skleněné korálky vznikají tak, jako kdysi na Šumavě páteřky (korálky do růženců). Ti, kteří neodolají, si mohou vyzkoušet výrobu vlastního korálku, pro ty ostatní je připravena nabídka jednotlivých korálků i hotových šperků k prodeji.



### Broušení skla



Lenora 117 • tel.: +420 602 948 578  
[chrapan@prodejskla.cz](mailto:chrapan@prodejskla.cz) • [www.prodejskla.cz](http://www.prodejskla.cz)  
►GPS: 48°55'20.859"N, 13°47'54.404"E

Při výběru broušeného skla v prodejně vyberáte nejen podle vzhledu, ale zároveň se můžete podívat i pod ruce kuličů, jak výbrus vzniká. Nabízené výrobky můžete porovnat s exponáty v sousedícím Sklářském muzeu. Vybroušené motivy pocházející z dílny navazují na více než stoletou tradici výroby skla v Lenoře.

### Hraniční sklárna Bavorská Ruda / Grenzglashütte Bayerisch Eisenstein



Bahnhofstraße 48 • Bayerisch Eisenstein  
tel.: +49 9925 90 33 02  
[info@grenzglashuette.info](mailto:info@grenzglashuette.info)  
[www.grenzglashuette.info](http://www.grenzglashuette.info)

Sklárna navazuje na 250 let starou tradici výroby skla v Bavorské Rudě. Sklo se nyní vyrábí moderním způsobem. Uvidíte nejen tradiční výrobky, ale i výrobu skleněných korálků a filigránského skla. Šperky a další produkci sklárny najdete ve firemním butik.



### Interaktivní dílna Návrat k tradicím

/ obr. 4

Zámek 11 • Horažďovice  
tel.: +420 376 512 271  
muzeumhd@seznam.cz  
www.muzeumhd.cz/navrat  
►GPS: 49°19'17.63"N, 13°41'55.241"E

V dílně zažijete návrat ke starým řemeslům. Vyzkoušíte si, jak si předci sami vyráběli oblečení a různé předměty. Pustit se můžete do tkání na stavu, paličkování podle vzorů, do dlabání lžice z lipového dřeva. Vyčesete si i kousek ostříhané ovčí vlny. Na kolovrátku z ní pak upředete nit.

### Návštěvnícké centrum dřevařství na Modravě

/ obr. 2

Modrava 12  
tel.: +420 722 634 107  
www.ahscb.net/soubory/soubory/index.html  
►GPS: 49°1'26.242"N, 13°29'40.897"E

V unikátní interaktivní expozici se dozvíte všechno o dřevě, o jeho vlastnostech, použití i o historii. Své poznatky si na jednoduchých pokusech ověříte, například se naučíte číst z letokruhů. A ve vybavené dílně, pokud jste zruční, si můžete vyrobit a namalovat dřevěného ptáčka, kterého si pak odnesete domů jako suvenýr.

### Sklárna Annín

Annín 66  
tel.: +420 376 593 384, +420 728 938 644  
►GPS: 49°10'25.254"N, 13°30'52.579"E

Sklárna, která má své kořeny už v roce 1796, zušlechťuje čtyřicetiprocentní křišťál. Můžete si prohlédnout jednotlivá pracoviště brusírny olovnatého křišťálu. Dozvíte se o historii sklárny, průvodce přiblíží i současné postupy výroby broušeného skla. Výrobky najdete ve firemní vzorkovně a prodejně přímo v areálu sklárny.

### Sklárna JOSKA / JOSKA Kristall

/ obr. 1

Am Moosbach 1  
Bodenmais  
tel.: +49 9924 779-0  
www.joska.com

Ve věhlasné sklárně, kterou si bezplatně prohlédnete,

si vyzkoušíte práci sklářů. Ti vám poradí, jak si vyfouknete křišťalovou kouli. Barvu a velikost si zvolíte sami. Výrobek si jako suvenýr odnesete domů. Děti se mohou projít zahradou plnou skleněných rostlin. Ve sklárně se také nachází obrovská prodejní expozice skla a dekoračních předmětů, která je pravidelně obměňována dle různých příležitostí – Velikonoce, Vánoce...

### Sklářská huť Tasta

Milná 8 • tel.: +420 380 735 383  
info@tasta.cz • www.tasta.cz  
►GPS: 48°41'48.883"N, 14°9'2.603"E

Malá firma rodinného typu navazuje na tradiční výrobu starých českých sklářů. Zaměřuje se zásadně na ruční výrobu dekoračního skla. V peci se taví až 100 kilogramů skla denně. Přijďte na exkurzi, vyfouknete si jako suvenýr svůj vlastní výrobek.

### Umělecké foukání skla Mauth / Glasbläserkunst Mauth

Birkenweg 21 • Mauth  
tel.: +49 8557 973910  
glasblaeserkunst-mauth@t-online.de  
www.glasblaeserkunst-mauth.com

V dílně tvoří dvojice Čechů Pavel Filo a Václav Sobotka, kteří jsou absolventy odborné školy pro skláře v Chlumu u Třeboně. Pokračují v tradici staré ruční práce. Návštěvníci – děti i dospělí – si mohou vytvořit výrobek ze skla, a nebo si zakoupit suvenýry ze skla vytvořené přímo od mistrů.

### Výroba chodské keramiky

Keramická dílna Chlistov 1  
tel.: +420 607 985 206  
www.kettykeramika.com  
►GPS: 49°19'21.08"N, 13°21'40.501"E

Keramickou dílnu najdete nedaleko Klatov v obci Chlistov. Džbánky, talíře, hrnky, vázky se ručně malují květinovými motivy, skládající se z květů růží, máků, klasů, pomněnek atd. Můžete si zde prohlédnout a vyzkoušet, jak se keramika vyrábí, a také zakoupit výrobky ve vzorkovně. Doporučujeme objednat se telefonicky předem.

### Řezbářství Karel Tittl

/ obr. 3,5

Velhartice 86

tel.: +420 606 730 013, +420 723 915 498  
www.rezbarstvittl.unas.cz

►GPS: 49°15'48.091"N, 13°23'33.209"E

Všechny výrobky jsou ručně vyřezávané z lipového dřeva, které pochází z oblasti Šumavy. Sortiment je velice široký – kříže a křížky, betlémy, plastiky, sošky, pohádkové



postavičky a mnoho dalších. V dílně je možné si prohlédnout známý Velhartický betlém. V betlému je 25 velkých a 40 menších figur, v podloubí jsou vyobrazena 4 řemesla – truhlářství, kovářství, vinařství a sklářství.



## 12 Ochutnejte tradiční regionální kuchyni

Šumava neláká jen na zajímavé památky nebo lyžařské ráje. Nemůžete odtud odjet, aniž byste neochutnali nějaký zdejší **tradiční pokrm**. Víte, jak se připravoval *šterc*? Toto starošumavské jídlo nemohlo chybět, podobně jako další jednoduchý, ale přitom chutný bramborový *báč*, v žádné zdejší chalupě. Recepty na mnohé pochoutky znají už jen babičky, ale oprášili je i v některých šumavských hospodách a restauracích. Nabízejí je vedle dalších současných regionálních specialit. Na známé Turnerově chatě vaří **hříbovou polévku**. V Krchlebech se vám rozplyne na jazyku

tradiční **Krchlebský koláč**. Zkušenostmi předků se řídí na biofarmě Slunečná, kde hospodaří bez chemie. I tam si náramně pochutnáte na **kozích sýrech** a dalších mléčných výrobcích. Nebo navštivte některý z mnoha malých **pivovarů**, které obnovily tradici vaření piva na Šumavě. Zlatavý mok vám zaručeně zvedne náladu.

### Hotel Kašperk

/ obr. 1

Náměstí 3 • Kašperské Hory  
tel.: +420 376 324 113  
info@hotelkasperk.cz • www.hotelkasperk.cz  
►GPS: 49°8'39.429"N, 13°33'17.295"E

Hotel Kašperk nabízí ubytování v šumavském městě Kašperské Hory ve 24 luxusních pokojích. V nabídce restaurace naleznete mnoho pokrmů, které vycházejí ze základů šumavské kuchyně.

### Mléčné výrobky z minimlékárny JOMA

/ obr. 2

Dolní Lhota 5 • joma@mymail.cz  
tel.: +420 376 312 807, +420 604 413 696  
►GPS: 49°22'17.232"N, 13°14'20.537"E



2



3

V minimlékárně Joma vyrábí z vlastního mléka výrobky bez konzervačních přísad již od roku 2001. Minimlékárna nabízí čerstvé smetanové sýry ochucené bylinkami, měkký tvaroh, Šumaváček (lahodný smetanový krém), Dolnohotský sýr (polotvrdý zrající), bílý jogurt, kyselé a čerstvé mléko.



4

### Penzion „Pod Hůreckým vrchem“

/ obr. 3

Nová Hůrka 242  
tel.: +420 376 387 099, +420 723 753 809  
recepce@bikepenzion.cz  
www.bikepenzion.cz  
►GPS: 49°8'44.339"N, 13°19'50.706"E

Rodinný penzion se stylovou restaurací se nachází v turisticky atraktivní části Národního parku Šumava nedaleko Prášíl. V útulné restauraci si každý může vybrat hned z několika starošumavských pokrmů.

### Krchlebské koláče

/ obr. 4

Krchleby 68 • tel.: +420 379 492 720  
h.konopikova@seznam.cz  
www.kolace.websnadno.cz  
►GPS: 49°32'41.547"N, 13°6'51.817"E

Lahodné koláče jsou mazané tvarohem, malované mákem a povídly, sypané mandlemi a rozinkami. Originální jsou tím, že jsou polité smetanou s rumem a zdobené šlehačkou. Firma se snaží stále dodržovat vysokou kvalitu koláčů, jak je pekly naše babičky.



1



### Zámek Hrádek

📍 🏠 🚶 🚗 🚲 🚰 / obr. 1

Hrádek 1  
tel.: +420 376 508 514, +420 725 083 093  
receptce@zamekhradek.cz  
www.zamekhradek.cz

►GPS: 49°15'39.722"N, 13°29'53.034"E

Zámek Hrádek u Sušice se po dlouholeté rekonstrukci v červnu 2010 otevřel veřejnosti. Ve stylové restauraci vám šéfkuchaři naservírují chutné pokrmy české a staročeské kuchyně.

### Pivovar Eggenberg

📍 🏠 🚶 🚗 🚲 🚰

Latrán 27 • Český Krumlov  
tel.: +420 380 711 426

pivovar@eggenberg.cz • www.eggenberg.cz

►GPS: 48°48'44.371"N, 14°19'11.502"E

Pivovar Eggenberg vyrábí sedm druhů piva – 2 druhy světlého výčepního piva, 2 druhy světlého ležáku, tmavý ležák, nealkoholické pivo a pivo se sníženým obsahem cukru.

V prostorách bývalých pivovarských lednic se nachází stylová restaurace s pivnicí, která nabízí tradiční českou kuchyni, včetně pivovarských specialit.

### Penzion Mechovský Dvorec


📍 🏠 🚶 🚗 🚲 🚰 / obr. 2

Srní – Mechov 181  
tel.: +420 376 324 063, +420 721 305 352  
info@sumava-penzion-srni.cz  
www.sumava-mechov.cz  
►GPS: 49°4'49.683"N, 13°27'40.011"E



2 ◀ V zámku Hrádek se můžete ubytovat ve stylových pokojích či ochutnat šumavské a staročeské speciality.

českého spodně kvašeného ležáku, nabízí světlý a polotmavý ležák a tmavý speciál. K výbornému pivu si můžete vybrat i z mnoha šumavských pokrmů.



Útulný penzion v tradičním šumavském stylu, kde na Vás dýchne domácí pohoda, se nachází nedaleko Srní. Můžete si vybrat ubytování se snídaní nebo s polopenzí, v sezóně je otevřena restaurace s poctivou domácí českou kuchyní.

### Šumavský pivovar

📍 🏠 🚶 🚗 🚲 🚰 / obr. 3

Steinbrenerova 48/1 • Vimperk  
tel.: +420 388 310 511  
rezervace@sumavskypivovar.cz  
www.sumavskypivovar.cz  
►GPS: 49°3'8.832"N, 13°46'29.875"E

Šumavský pivovar vyrábí nefiltrovaná a nepasterizovaná piva bez jakýchkoli umělých přísad a konzervačních látek. Receptury vycházejí z tradičních postupů vaření



### Řeznictví uzenářství Šneberg

📍 🏠 🚶 🚗 🚲 🚰

Adolfa Kašpara 9 • Železná Ruda  
tel.: +420 376 397 432  
michal.sneberg@tiscali.cz  
►GPS: 49°8'16.653"N, 13°13'59.838"E

Výrobky z rodinné firmy pana Šneberga jsou vyráběny tradičním způsobem. Řeznictví a uzenářství nabízí tradiční speciálně zuzazené šumavské maso, zauszenou Černou šumavskou klobásu v přírodním střevě či Tmavou šumavskou tlačenu plněnou do vepřových žaludků.



### Železnorudský pivovar

📍 🏠 🚶 🚗 🚲 🚰 / obr. 4

Hotel Belvedér 189 • Železná Ruda  
tel.: +420 376 397 016, +420 607 111 993  
info@hotelbelveder.cz • www.hotelbelveder.cz  
►GPS: 49°8'35.18"N, 13°14'22.104"E

Nejvýše položený pivovar ve střední Evropě – 902 m nad mořem. Ochutnat můžete tři druhy piv: Pivo 11° Belveder – světlé, 12° Belgrad – polotmavé, 13° Gradl – tmavé. Je možno posedět a ochutnat piva přímo ve varně a seznámit se bezprostředně s vlastní výrobou.

### Vyšebrodský minipivovar

📍 🏠 🚶 🚗 🚲 🚰

Kaplická 28 • Vyšší Brod



tel.: +420 777 280 610  
jiri.fojtl@seznam.cz  
www.vysebrodskypivovar.cz

►GPS: 48°36'58.375"N, 14°18'46.034"E

Vyšebrodský pivovárek je nejmenší v jižních Čechách. Pivo Jakub se vaří typicky českou metodou, nechává se kvasit v otevřených kádích při teplotě 9 °C a nijak se neurychluje jeho zrání. Pivo je nefiltrované a nepasterované, čímž si uchová všechny zdraví prospěšné látky a vitamíny.

### Mléčné bio výrobky a maso

📍 🏠 🚶 🚗 🚲 🚰

Slunečná 3  
tel.: +420 388 336 108, +420 604 331 278  
info@biofarma-slunecna.cz



www.biofarma-slunecna.cz

►GPS: 48°49'13.523"N, 13°58'2.627"E

Veškeré produkty jsou certifikované v kvalitě BIO. Na farmě vyrábí kozi, kravské a ovčí produkty, jako jsou čerstvé mléko a sýry, žervé, tvaroh, jogurt, máslo nebo sýrové speciality. Biofarma dodává také vakuově balené hovězí, skopové-jehněčí a kozi-kozlečí maso.

### Turnerova chata

📍 🏠 🚶 🚗 🚲 🚰 / obr. 5

Povydrň  
tel.: +420 376 599 234, +420 602 210 482  
info@turnerovachata.cz  
www.turnerovachata.cz  
►GPS: 49°4'55.688"N, 13°30'55.096"E

Turnerova chata je jedinou veřejně přístupnou chatou v I. zóně NP Šumava a stojí na břehu řeky Vydry. V útulné restauraci s otevřeným krbem můžete ochutnat mnoho starošumavských pokrmů a také opravdovou specialitu – hříbovou polévku. V létě můžete ochutnat zmrzlinu s lesním ovocem nasbíraným přímo na Šumavě.

## 13 *Bud'te u toho*

Už jste si na silvestra nebo na Nový rok vyšlápli na rozhlednu? Pokud ne, tak to napravte. V zimním kalendáři mají tyto akce každoročně své pevné místo, jako nejrůznější soutěže, závody, maskární karnevaly nebo adventní koncerty.

Právě v čase adventním, v období těšení se na Vánoce, můžete rozjímat během hudby například v Prachaticích, ale i dalších místech Šumavy. Na Silvestra se sevezte **zvláštním vlakem** z Vimperka na nejvýše položené nádraží

v republice Kubovu Huť a odtud se vydejte na **boubínskou rozhlednu**. Již tradičně vás přiláká vůně čerstvě upečeného chleba k **obecní peci** v Lenoře. Následující den se pravidelně konají **novoroční výstupy** na rozhlednu Klet' a Libín.

Jako na Aljašce si budete připadat na závodech **psích spřežení** na Zadově nebo v Haidmühle. Síly lyžařů každoročně prověří **Šumavský skimaraton** a zručnost automobilových jezdců **Mogul Rallye Šumava**. Pokud máte rádi koně,



◀ **Sušice** – pravá vánoční atmosféra na vás dýchne při večerní procházce historickým centrem města.



nenechte si ujít tradiční závody **koňských spřežení** v Rinchnachu. Masopustní karnevaly, merendy a veselice zimní kalendář akcí zakončí.

## 14 Rejstřík turistických cílů

### LEGENDA

- |  |                    |  |                                 |
|--|--------------------|--|---------------------------------|
|  | muzeum, galerie    |  | zámek                           |
|  | muzeum – historie  |  | zřícenina                       |
|  | muzeum – geografie |  | sakrální památka                |
|  | muzeum – příroda   |  | místo rozhledu, rozhledna       |
|  | muzeum – technika  |  | přírodní zajímavost, příroda    |
|  | muzeum – hobby     |  | tradice, ukáзка řemesel         |
|  | sklářství, sklo    |  | regionální pokrmy               |
|  | umění, fotografie  |  | veřejné stravování, občerstvení |
|  |                    |  | ubytování                       |

- sjezdové lyžování
- běžkařská stopa
- bruslení
- sáňkařská, bobová dráha
- půjčovna vybavení pro zimní sporty
- servis
- lyžařská škola
- snowtubing
- sněžnice
- snowkitting
- psí, koňské spřežení
- koupání, vodní hrátky
- adrenalin

- turistika
- bowling, kuželky
- tenis, ricochet, squash
- relaxace, wellness
- fitness
- hlídání dětí, programy pro děti
- doporučujeme i pro rodiny s dětmi
- doporučujeme i pro milovníky přírody
- doporučujeme i pro aktivní sportovce
- doporučujeme i pro seniory
- pro zvidavé
- pod střechou
- za každého počasí

Mapa	Strana	Název turistického cíle	Lokalita	Internetová adresa	GPS souřadnice	
6	71		Muzeum Chodska	Domažlice	<a href="http://www.muzeum-chodska.com">www.muzeum-chodska.com</a>	49°26'20.797"N, 12°55'39.136"E
6	63		Plavecký bazén Domažlice	Domažlice	<a href="http://plavecky-bazen.domazlice.info">plavecky-bazen.domazlice.info</a>	49°26'12.029"N, 12°55'0.619"E
6	47		Zimní stadion Domažlice	Domažlice	<a href="http://zimni-stadion.domazlice.info">zimni-stadion.domazlice.info</a>	49°26'39.268"N, 12°54'38.885"E
8	62		Aquapark / Erlebnisbad AQUA-FIT Waldmünchen	Waldmünchen	<a href="http://www.erlebnisbad-aquafit.de">www.erlebnisbad-aquafit.de</a>	
9	81		Krchlebské koláče	Krchleby	<a href="http://www.kolace.websnadno.cz">www.kolace.websnadno.cz</a>	49°32'41.547"N, 13°6'51.817"E
10	72		Muzeum techniky a řemesel	Koloveč	<a href="http://www.muzeum-kolovec.cz">www.muzeum-kolovec.cz</a>	49°29'13.319"N, 13°6'25.212"E
11	65		Bowling bar Kdyně	Kdyně	<a href="http://www.bowling-kdyne.cz">www.bowling-kdyne.cz</a>	49°23'36.613"N, 13°2'49.107"E
11	62		Centrum vodní zábavy Kdyně	Kdyně	<a href="http://www.bazen-kdyne.cz">www.bazen-kdyne.cz</a>	49°23'45.762"N, 13°2'2.815"E
11	71		Muzeum Příhraničí	Kdyně	<a href="http://www.kdynsko.cz">www.kdynsko.cz</a>	49°23'23.745"N, 13°2'20.821"E
11	66		Spinning Kdyně	Kdyně	<a href="http://www.spinningkdyne.cz">www.spinningkdyne.cz</a>	49°23'28.181"N, 13°2'17.142"E
11	73		Židovská synagoga	Kdyně	<a href="http://www.kdynsko.cz">www.kdynsko.cz</a>	49°23'25.631"N, 13°2'14"E
15	81		Mléčné výrobky z minimlékárny JOMA	Dolní Lhota	<a href="http://www.regionalni-znacky.cz/sumava">www.regionalni-znacky.cz/sumava</a>	49°22'16.81"N 13°14'28.05"E
16	67		Bowling bar Klatovy	Klatovy		49°23'45.113"N, 13°18'24.618"E
16	63		Krytý plavecký bazén Klatovy	Klatovy	<a href="http://www.klatovynet.cz/ts/bazen">www.klatovynet.cz/ts/bazen</a>	49°24'8.857"N, 13°15'56.109"E
16	73		Vlastivědné muzeum Dr. Hostaše	Klatovy	<a href="http://www.muzeum.klatovynet.cz">www.muzeum.klatovynet.cz</a>	49°23'37.775"N, 13°17'50.308"E
16	47		Zimní stadion Klatovy	Klatovy	<a href="http://zimak.klatovynet.cz/zimak">zimak.klatovynet.cz/zimak</a>	49°23'40.641"N, 13°16'39.362"E
18	71		Muzeum Královský Hvozd	Nýrsko	<a href="http://www.muzeumnyrsko.unas.cz">www.muzeumnyrsko.unas.cz</a>	49°17'48.421"N, 13°9'3.598"E
18	65		Sportovní a relaxační centrum Milano	Nýrsko	<a href="http://www.milano.cz">www.milano.cz</a>	49°17'30.05"N, 13°8'28.89"E

Mapa	Strana	Název turistického cíle	Lokalita	Internetová adresa	GPS souřadnice
19	43	Středisko zimních sportů Hohenbogen / Wintersportzentrum Hohenbogen	Neukirchen beim Hl. Blut	<a href="http://www.hohenbogen.de">www.hohenbogen.de</a>	
20	62	Aquapark / Ossebad Lam	Lam	<a href="http://www.ossebad.de">www.ossebad.de</a>	
21	62	Aquapark / Badewelt AQACUR Bad Kötzing	Bad Kötzing	<a href="http://www.aqacur.de">www.aqacur.de</a>	
22	57	Cesta lesem v korunách stromů / Waldwipfelweg St. Englmar	Sankt Englmar	<a href="http://www.waldwipfelweg.de">www.waldwipfelweg.de</a>	
24	18	Ski areál Kocourov	Kocourov	<a href="http://www.skikocourov.cz">www.skikocourov.cz</a>	49°21'32.58"N, 13°23'2.53"E
25	79	Výroba chodské keramiky	Chlistov	<a href="http://www.kettykeramika.com">www.kettykeramika.com</a>	49°19'21.08"N, 13°21'40.501"E
27	17	Sjezdovka Dlouhá louka	Hojsova Stráž		49°12'52.098"N, 13°11'3.826"E
27	17	Sjezdovka Na Stráži - Vyhlička	Hojsova Stráž		49°12'45.098"N, 13°11'47.967"E
28	58	ZOO / Bayerwald-Tierpark Lohberg	Lohberg	<a href="http://www.bayerwald-tierpark.de">www.bayerwald-tierpark.de</a>	
29	37	Lyžařský areál Arber / Skigebiet Arber-Bergbahn	Großer Arber	<a href="http://www.arber.de">www.arber.de</a>	
32	10	Lanovka na Pancíř a lyžařský vlek	Špičák	<a href="http://www.sumava.net/itcruda">www.sumava.net/itcruda</a>	49°9'34.125"N, 13°13'41.16"E
32	11	Lyžařský areál Alpalouka	Špičák	<a href="http://www.tatran-alpalouka.cz">www.tatran-alpalouka.cz</a>	49°9'25.588"N, 13°13'39.909"E
32	10	Lyžařský areál Weissova louka	Špičák	<a href="http://ski-snow.max.sweb.cz">ski-snow.max.sweb.cz</a>	49°10'18.468"N, 13°13'41.627"E
32	11	Lyžařský vlek Goldhof	Špičák	<a href="http://www.goldhof.cz">www.goldhof.cz</a>	49°10'2.32"N; 13°14'11.94"E
32	9	Ski areál Špičák	Špičák	<a href="http://lyzovani.spicak.cz">lyzovani.spicak.cz</a>	49°9'54.058"N, 13°13'18.418"E
32	57	Horská chata Pancíř s rozhlednou	Špičák	<a href="http://www.pancir.wz.cz">www.pancir.wz.cz</a>	49°10'40.569"N, 13°15'13.954"E
33	66	Bowling Turner a Bar Calcio	Železná Ruda	<a href="http://www.bowling-turner.cz">www.bowling-turner.cz</a>	49°8'13.698"N, 13°13'56.63"E
33	66	Bowling U Larvů	Železná Ruda		49°7'42.489"N, 13°13'3.364"E
33	13	Lyžařský areál Belveder	Železná Ruda	<a href="http://www.belveder.wz.cz">www.belveder.wz.cz</a>	49°8'34.426"N, 13°14'41.737"E
33	14	Lyžařský areál Nad nádražím	Železná Ruda	<a href="http://www.skinadrazi.cz">www.skinadrazi.cz</a>	49°8'28.598"N, 13°13'51.1"E
33	15	Lyžařský areál Samoty	Železná Ruda	<a href="http://www.samoty.com">www.samoty.com</a>	49°8'6.069"N, 13°14'12.559"E
33	16	Lyžařský vlek Debník	Železná Ruda		49°7'45.181"N, 13°13'50.769"E
33	71	Muzeum pivovarnictví	Železná Ruda	<a href="http://www.hotelgradl.cz">www.hotelgradl.cz</a>	49°8'14.02"N, 13°14'49.8"E
33	72	Muzeum Šumavy Železná Ruda	Železná Ruda	<a href="http://www.muzeum.sumava.net">www.muzeum.sumava.net</a>	49°8'15.93"N, 13°13'48.812"E
33	83	Řeznictví uzenářství Šnebergr	Železná Ruda	<a href="http://www.regionalni-znacky.cz/sumava">www.regionalni-znacky.cz/sumava</a>	49°8'16.653"N, 13°13'59.838"E
33	15	SKI SNOW MAX	Železná Ruda	<a href="http://www.ski-snowmax.cz">www.ski-snowmax.cz</a>	49°8'16.668"N, 13°13'52.338"E

Mapa	Strana	Název turistického cíle	Lokalita	Internetová adresa	GPS souřadnice
33	55	Vycházky s průvodcem NP Šumava, sněžnice	Alžbětín	<a href="http://www.npsumava.cz">www.npsumava.cz</a>	
33	51	Vyjíždky na saních s koňským spřežením	Železná Ruda		
33	73	Zámeček v Železně Rudě, Muzeum historických motocyklů, Expozice historie lyžování, Geologická expozice Český kráter	Železná Ruda	<a href="http://www.historicke-moto.cz">www.historicke-moto.cz</a>	49°8'15.32"N, 13°14'3.714"E
33	83	Železnorudský pivovar	Železná Ruda	<a href="http://www.hotelbelveder.cz">www.hotelbelveder.cz</a>	49°8'35.18"N, 13°14'22.104"E
34	77	Hraniční sklárna Bavorská Ruda / Grenzglashütte Bayerisch Eisenstein	Bayerisch Eisenstein	<a href="http://www.grenzglashuette.info">www.grenzglashuette.info</a>	
35	78	Sklárna JOSKA / JOSKA Kristall in Bodenmais	Bodenmais	<a href="http://www.joska.com">www.joska.com</a>	
36	61	Aquapark / AQUAthem Frei- und Hallenbad	Straubing	<a href="http://www.stadtwerke-straubing.com">www.stadtwerke-straubing.com</a>	
36	59	ZOO / Tiergarten Straubing	Straubing	<a href="http://www.tiergarten-straubing.de">www.tiergarten-straubing.de</a>	
37	62	Aquapark / Elypso	Deggendorf	<a href="http://www.elypso.de">www.elypso.de</a>	
38	41	Lyžařský areál Geißkopf / Skigebiet Geißkopf	Bischofsmais	<a href="http://www.geisskopf.de">www.geisskopf.de</a>	
40	70	Muzeum Hory Matky Boží	Hory Matky Boží	<a href="http://www.muzeum.sumava.net">www.muzeum.sumava.net</a>	49°16'8.576"N, 13°26'4.176"E
41	18	Lyžařský areál Veselice	Velhartice	<a href="http://www.la-velhartice.wz.cz">www.la-velhartice.wz.cz</a>	49°15'30.204"N, 13°22'55.245"E
41	79	Řezbářství Karel Tittl	Velhartice	<a href="http://www.rezbarstvittl.unas.cz">www.rezbarstvittl.unas.cz</a>	49°15'48.091"N, 13°23'33.209"E
42	17	Ski areál Javorná	Javorná na Šumavě	<a href="http://www.ceskehory.cz/skijavorna">www.ceskehory.cz/skijavorna</a>	49°12'52.72"N, 13°17'42.622"E
43	81	Penzion „Pod Hůreckým vrchem“	Nová Hůrka	<a href="http://www.bikepenzion.cz">www.bikepenzion.cz</a>	49°8'44.339"N, 13°19'50.706"E
44	55	Nouzové nocoviště Hůrka u Prášil	Hůrka	<a href="http://www.npsumava.cz">www.npsumava.cz</a>	49°7'36.905"N, 13°19'42.604"E
45	51	Vyjíždky se psím spřežením	Prášily	<a href="http://www.prasilskyraj.cz">www.prasilskyraj.cz</a>	
46	63	Zázitkové koupaliště / Zwieseler Erlebnisbad mit Saunadorf	Zwiesel	<a href="http://www.stadtwerke-zwiesel.de">www.stadtwerke-zwiesel.de</a>	
47	58	Dům v divočině / Haus zur Wildnis	Lindberg	<a href="http://www.nationalpark-bayerischer-wald.de">www.nationalpark-bayerischer-wald.de</a>	
48	63	Termální lázně Bad Füssing	Bad Füssing	<a href="http://www.badfuessing.de">www.badfuessing.de</a>	
50	61	Aquapark Horažďovice	Horažďovice	<a href="http://www.bazen.horazdovice.cz">www.bazen.horazdovice.cz</a>	49°19'15.018"N, 13°41'36.007"E
50	78	Interaktivní dílna Návrat k tradicím	Horažďovice	<a href="http://www.muzeumhdz/navrat">www.muzeumhdz/navrat</a>	49°19'17.63"N, 13°41'55.241"E
50	67	Penzion Houby Horažďovice	Horažďovice	<a href="http://www.penzionhorazdovice.cz">www.penzionhorazdovice.cz</a>	49°19'28.92"N, 13°41'31.237"E
51	70	Muzeum Františka Pravdy	Hrádek	<a href="http://www.zamekhradek.cz">www.zamekhradek.cz</a>	49°15'39.722"N, 13°29'53.034"E
51	82	Zámek Hrádek	Hrádek	<a href="http://www.zamekhradek.cz">www.zamekhradek.cz</a>	49°15'39.722"N, 13°29'53.034"E

Mapa	Strana	Název turistického cíle	Lokalita	Internetová adresa	GPS souřadnice
53	71	Muzeum Šumavy Sušice a Sušický pohyblivý betlém	Sušice	<a href="http://www.muzeum.sumava.net">www.muzeum.sumava.net</a>	49°13'49.368"N, 13°31'13.229"E
53	65	Sporthotel Pekárna	Sušice	<a href="http://www.hotelpekarna.cz">www.hotelpekarna.cz</a>	49°14'7.369"N, 13°31'21.575"E
53	47	Zimní stadion Sušice	Sušice	<a href="http://www.sules.cz">www.sules.cz</a>	49°13'42.998"N, 13°31'1.61"E
54	57	Rozhledna na Sedle	Sedlo	<a href="http://www.rozhledna-nasedle.cz">www.rozhledna-nasedle.cz</a>	49°11'23.461"N, 13°34'14.872"E
55	78	Sklárna Annín	Annín		49°10'25.254"N, 13°30'52.579"E
56	69	Horská synagoga	Hartmanice	<a href="http://www.hartmanice.cz">www.hartmanice.cz</a>	49°10'14.93"N, 13°27'14.755"E
56	19	Lyžařský areál Hartmanice	Hartmanice	<a href="http://www.la-hartmanice.cz">www.la-hartmanice.cz</a>	49°10'2.516"N, 13°27'24.278"E
57	70	Muzeum Dr. Šimona Adlera	Dobrá Voda	<a href="http://www.zcm.cz">www.zcm.cz</a>	49°9'20.927"N, 13°26'12.911"E
58	55	Nouzové nocoviště Poledník	Poledník	<a href="http://www.npsumava.cz">www.npsumava.cz</a>	49°3'52.018"N, 13°23'43.198"E
59	77	Ateliér „Šumavské perle“	Nezdice na Šumavě	<a href="http://www.wudy.cz">www.wudy.cz</a>	49°10'27.589"N, 13°36'51.639"E
59	19	Ski areál Nezdice na Šumavě	Nezdice na Šumavě	<a href="http://skinezdice.cz">skinezdice.cz</a>	49°10'7.521"N, 13°36'51.842"E
60	57	Pustý Hrádek	Žlíbek		49°9'55.05"N, 13°34'10.38"E
61	67	Centrum volného času Šumava 2000	Kašperské Hory	<a href="http://www.sumava-volnycas.cz">www.sumava-volnycas.cz</a>	49°8'39.245"N, 13°33'21.256"E
61	81	Hotel Kašperk	Kašperské Hory	<a href="http://www.hotelkasperk.cz">www.hotelkasperk.cz</a>	49°8'39.429"N, 13°33'17.295"E
61	70	Muzeum historických motocyklů s expozicí hraček	Kašperské Hory	<a href="http://www.sumava.net/khory/motomuzeum">www.sumava.net/khory/motomuzeum</a>	49°8'39.539"N, 13°33'24.104"E
61	21	Půjčovna běžek a sněžnic	Kašperské Hory	<a href="http://www.aparthotel-sumava.cz/pujcovna-bezek-a-sneznic">www.aparthotel-sumava.cz/pujcovna-bezek-a-sneznic</a>	49°8'39.366"N, 13°33'22.148"E
61	21	Ski areál Kašperské Hory	Kašperské Hory	<a href="http://www.snowhill.cz/kasperky">www.snowhill.cz/kasperky</a>	49°8'24.305"N, 13°33'48.778"E
61	72	Šumavské pivovarnické muzeum	Kašperské Hory	<a href="http://www.volny.cz/pivovarske-muzeum">www.volny.cz/pivovarske-muzeum</a>	49°8'39.539"N, 13°33'24.104"E
63	66	Hotel Srní	Srní	<a href="http://www.hotelysrni.cz">www.hotelysrni.cz</a>	49°5'8.452"N, 13°28'54.918"E
63	63	Krytý plavecký bazén Hotel Srní	Srní	<a href="http://www.hotelysrni.cz">www.hotelysrni.cz</a>	49°5'8.452"N, 13°28'54.918"E
63	82	Penzion Mechovský Dvorec	Srní	<a href="http://www.sumava-mechov.cz">www.sumava-mechov.cz</a>	49°4'49.683"N, 13°27'40.011"E
63	59	Pozorování zvěře Srní - Beranky	Srní		
63	22	Vlek u hotelu Vydra	Srní	<a href="http://www.energotour.cz">www.energotour.cz</a>	49°5'43.658"N, 13°28'35.942"E
64	83	Turnerova chata	Povydí	<a href="http://www.turnerovachata.cz">www.turnerovachata.cz</a>	49°4'55.688"N, 13°30'55.096"E
65	22	Lyžařský vlek Modrava	Modrava		49°1'24.66"N, 13°29'34.806"E
65	78	Návštěvnícké centrum dřevařství	Modrava	<a href="http://www.modrava.cz">www.modrava.cz</a>	49°1'26.242"N, 13°29'40.897"E

Mapa	Strana	Název turistického cíle	Lokalita	Internetová adresa	GPS souřadnice
65	55	Nouzové nocoviště Modrava	Modrava	<a href="http://www.npsumava.cz">www.npsumava.cz</a>	49°1'26.776"N, 13°29'26.37"E
68	23	Lyžařský areál Javorník	Javorník	<a href="http://www.javornik.cz">www.javornik.cz</a>	49°8'13.943"N, 13°39'44.401"E
70	23	Lyžařský vlek Kvilda	Kvilda		49°0'58.283"N, 13°34'45.009"E
70	72	Stálá expozice historie Kvildy a Bučiny	Kvilda	<a href="http://www.sumava.net/kvilda">www.sumava.net/kvilda</a>	49°1'8.161"N, 13°34'46.365"E
74	25	Lyžařský areál Zadov - Churáňov	Zadov	<a href="http://www.lazadov.cz">www.lazadov.cz</a>	49°3'59.812"N, 13°37'54.085"E
74	27	Lyžařský vlek a sjezdovka „U Horejšů“	Zadov	<a href="http://www.sumava-zadov.cz">www.sumava-zadov.cz</a>	49°4'8.324"N, 13°37'29.712"E
74	65	Sport-bar „U Horejšů“	Zadov	<a href="http://www.relaxzadov.cz">www.relaxzadov.cz</a>	49°4'7.216"N, 13°37'29.114"E
75	27	Lyžařský areál Nové Hutě	Nové Hutě	<a href="http://www.lazadov.cz/novehute">www.lazadov.cz/novehute</a>	49°2'11.034"N, 13°38'26.563"E
76	55	Nouzové nocoviště Bučina	Bučina	<a href="http://www.npsumava.cz">www.npsumava.cz</a>	48°58'16.615"N, 13°35'50.579"E
77	58	Návštěvnícké centrum Hans-Eisenmann-Haus a areál zvířecích výběhů / Besucherzentrum Hans-Eisenmann-Haus und Tier-Freigelände	Neuschönau	<a href="http://www.nationalpark-bayerischer-wald.de">www.nationalpark-bayerischer-wald.de</a>	
77	58	Stezka v korunách stromů / Baumwipfelpfad	Neuschönau	<a href="http://www.baumwipfelpfad.by">www.baumwipfelpfad.by</a>	48°89'21.90"N, 13°48'86.47"E
78	27	Ski servis Profi	Masákova Lhota	<a href="http://www.vasickovi.info">www.vasickovi.info</a>	49°5'11.329"N, 13°40'45.395"E
80	55	Vycházky s průvodcem NP Šumava, sněžnice	Svinná Lada	<a href="http://www.npsumava.cz">www.npsumava.cz</a>	
81	79	Umělecké foukání skla Mauth / Glasbläserkunst Mauth	Mauth	<a href="http://www.glasblaeserkunst-mauth.com">www.glasblaeserkunst-mauth.com</a>	
82	39	Lyžařský areál Mitterdorf - Philippsreut / Skizentrum Mitterdorf - Philippsreut	Mitterfirmiansreut	<a href="http://www.mitterdorf.info">www.mitterdorf.info</a>	
84	67	Bowling bar Vimperk	Vimperk	<a href="http://www.cihelnavimperk.cz">www.cihelnavimperk.cz</a>	49°3'21.799"N, 13°46'57.58"E
84	27	Sportservis Marek	Vimperk	<a href="http://www.mareksport.wz.cz">www.mareksport.wz.cz</a>	49°3'7.552"N, 13°46'44.832"E
84	82	Šumavský pivovar	Vimperk	<a href="http://www.sumavskypivovar.cz">www.sumavskypivovar.cz</a>	49°3'8.832"N, 13°46'29.875"E
84	47	Zimní stadion Vimperk	Vimperk	<a href="http://www.vimperk.cz">www.vimperk.cz</a>	49°3'23.332"N, 13°46'51.345"E
85	57	Rozhledna Svatá Maří	Svatá Maří		49°4'21.809"N, 13°50'52.709"E
86	57	Boubínská rozhledna	Boubín		48°59'28.731"N, 13°49'2.667"E
87	29	Ski areál Kubova Huť	Kubova Huť	<a href="http://www.ski-kubovka.com">www.ski-kubovka.com</a>	48°58'49.987"N, 13°46'8.23"E
88	30	Lyžařský areál Nad Kovárnou	Horní Vltavice	<a href="http://www.ski-vltavice.cz">www.ski-vltavice.cz</a>	48°57'9.936"N, 13°45'27.813"E
89	30	Lyžařský areál Strážný	Strážný	<a href="http://www.strazny.cz">www.strazny.cz</a>	48°55'4.593"N, 13°43'3.306"E
89	55	Nouzové nocoviště Strážný	Strážný	<a href="http://www.npsumava.cz">www.npsumava.cz</a>	48°54'2.518"N, 13°42'40.812"E

Mapa	Strana	Název turistického cíle	Lokalita	Internetová adresa	GPS souřadnice
90	77	Broušení skla	Lenora	<a href="http://www.prodejskla.cz">www.prodejskla.cz</a>	48°55'20.859"N, 13°47'54.404"E
91	31	Ski areál České Žleby	České Žleby	<a href="http://www.skizleby.cz">www.skizleby.cz</a>	48°53'4.543"N, 13°47'1.306"E
93	73	Zámek Dub	Dub	<a href="http://zamekdub.webnode.cz">zamekdub.webnode.cz</a>	49°6'28.014"N, 14°0'41.239"E
94	73	Zábřdské betlémy	Zábřdí u Husince	<a href="http://www.papirove-betlemy.cz">www.papirove-betlemy.cz</a>	49°1'42.161"N, 13°56'22.74"E
95	63	Plavecký bazén Volary	Volary	<a href="http://www.volary.eu">www.volary.eu</a>	48°54'31.099"N, 13°53'46.83"E
95	66	Sport Hotel Bowling	Volary	<a href="http://www.bowling-volary.wbs.cz">www.bowling-volary.wbs.cz</a>	48°54'32.891"N, 13°53'6.563"E
96	59	Pozorování zvěře Nová Pec - Jelení Vrchy (U Herciána)	Stožec		
97	55	Nouzové nocoviště Nové Údolí	Nové Údolí	<a href="http://www.npsumava.cz">www.npsumava.cz</a>	48°49'46.716"N, 13°48'2.631"E
98	62	Aquapark / Karoli Badepark Waldkirchen	Waldkirchen	<a href="http://www.waldkirchen.de">www.waldkirchen.de</a>	
99	62	Aquapark / Erlebnisbad Passau	Passau	<a href="http://www.passauer-erlebnisbad.de">www.passauer-erlebnisbad.de</a>	
100	70	Galerie Dolní Brána	Prachatice	<a href="http://www.kisprachatice.cz">www.kisprachatice.cz</a>	49°0'48.889"N, 13°59'58.373"E
100	70	Kulturní centrum Otto Herberta Hajeka	Prachatice	<a href="http://www.prachatice.cz">www.prachatice.cz</a> , <a href="http://www.kisprachatice.cz">www.kisprachatice.cz</a>	49°0'44.019"N, 13°59'51.425"E
100	70	Muzeum české loutky a cirkusu	Prachatice	<a href="http://www.nm.cz">www.nm.cz</a>	49°0'44.788"N, 13°59'52.877"E
100	63	Plavecký bazén Prachatice	Prachatice	<a href="http://www.prachatice.cz">www.prachatice.cz</a>	49°0'41.304"N, 14°0'16.328"E
100	66	Sportovní a relaxační centrum Albatros	Prachatice	<a href="http://www.hotelalbatros.cz">www.hotelalbatros.cz</a>	49°1'9.705"N, 14°0'21.728"E
102	31	Sjezdovka „Libínské sedlo“	Libínské sedlo	<a href="http://skilibin.webnode.cz">skilibin.webnode.cz</a>	48°58'26.591"N, 13°59'23.596"E
104	55	Nouzové nocoviště pod Plešným jezerem	Plešné jezero	<a href="http://www.npsumava.cz">www.npsumava.cz</a>	48°46'45.783"N, 13°53'4.301"E
109	83	Mléčné bio výrobky a maso z Biofarmy Slunečná	Slunečná	<a href="http://www.biofarma-slunecna.cz">www.biofarma-slunecna.cz</a>	48°49'13.523"N, 13°58'2.627"E
111	35	Sjezdovka Rohy	Rohy	<a href="http://skiklubrohy.wz.cz">skiklubrohy.wz.cz</a>	48°53'33.791"N, 14°12'49.474"E
112	66	Bowling restaurant	Horní Planá	<a href="http://bowling-lipno.wz.cz">bowling-lipno.wz.cz</a>	48°45'57.099"N, 14°1'54.824"E
112	47	Půjčovna zimních bruslí	Horní Planá		48°45'57.232"N, 14°1'55.985"E
117	35	Sjezdovka Chmelná	Chmelná pod Kletí	<a href="http://jihoceskykraj.info/skiklubchmelna">jihoceskykraj.info/skiklubchmelna</a>	48°55'52.286"N, 14°16'39.813"E
118	49	Kitesport centrum Lipno	Černá v Pošumaví	<a href="http://www.kitesportschool.cz">www.kitesportschool.cz</a>	48°44'1.381"N, 14°5'50.704"E
119	58	Zřícenina Dívčí Kámen	Holubov	<a href="http://www.divcikamen.cz">www.divcikamen.cz</a>	48°53'21.27"N, 14°21'25.11"E

Mapa	Strana	Název turistického cíle	Lokalita	Internetová adresa	GPS souřadnice
121	86	Sklářská huť Tasta	Milná	<a href="http://www.tasta.cz">www.tasta.cz</a>	48°41'48.883"N, 14°9'2.603"E
122	67	Bowling a Restaurant Český Krumlov	Český Krumlov	<a href="http://www.bowlingck.cz">www.bowlingck.cz</a>	48°48'37.557"N, 14°19'10.749"E
122	69	Dům fotografie	Český Krumlov	<a href="http://www.ckrumlov.cz/dumfotografie">www.ckrumlov.cz/dumfotografie</a>	48°48'39.045"N, 14°18'57.098"E
122	69	Egon Schiele Art Centrum	Český Krumlov	<a href="http://www.schieleartcentrum.cz">www.schieleartcentrum.cz</a>	48°48'38.388"N, 14°18'47.602"E
122	69	Museum Fotoatelér Seidel	Český Krumlov	<a href="http://www.seidel.cz">www.seidel.cz</a>	48°48'30.085"N, 14°18'59.099"E
122	71	Muzeum Loutek - Pohádkový dům	Český Krumlov	<a href="http://www.krumlovskainspirace.cz">www.krumlovskainspirace.cz</a>	48°48'41.169"N, 14°18'54.445"E
122	72	Muzeum útrpného práva	Český Krumlov	<a href="http://www.ckrumlov.cz/museumtortury">www.ckrumlov.cz/museumtortury</a>	48°48'39.531"N, 14°18'54.854"E
122	82	Pivovar Eggenberg	Český Krumlov	<a href="http://www.eggenberg.cz">www.eggenberg.cz</a>	48°48'44.371"N, 14°19'11.502"E
122	72	Regionální muzeum v Českém Krumlově	Český Krumlov	<a href="http://www.museum-krumlov.eu">www.museum-krumlov.eu</a>	48°48'38.527"N, 14°19'3.995"E
122	73	Wax Muzeum	Český Krumlov	<a href="http://www.ckrumlov.cz/waxmuzeum">www.ckrumlov.cz/waxmuzeum</a>	48°48'36.952"N, 14°18'49.753"E
122	47	Zimní stadion Český Krumlov	Český Krumlov	<a href="http://www.pro-sportck.cz">www.pro-sportck.cz</a>	48°48'55.65"N, 14°18'41.609"E
124	34	Lyžařský vlek Frymburk	Frymburk		48°39'36.324"N, 14°10'26.083"E
124	62,65	Wellness hotel a aquapark Frymburk	Frymburk	<a href="http://www.hotel Frymburk.cz">www.hotel Frymburk.cz</a>	48°40'2.681"N, 14°9'50.137"E
127	61	Aquaworld Lipno	Lipno nad Vltavou	<a href="http://www.lipnoservis.cz">www.lipnoservis.cz</a>	48°38'26.722"N, 14°13'24.81"E
127	49	Bobová dráha	Lipno nad Vltavou	<a href="http://www.slideland.cz">www.slideland.cz</a>	48°38'47.542"N, 14°13'18.039"E
127	47	Bruslařská dráha Lipno	Lipno nad Vltavou	<a href="http://www.lipnoservis.cz">www.lipnoservis.cz</a>	48°38'24.601"N, 14°13'20.053"E
127	67	Playroom Lipno	Lipno nad Vltavou	<a href="http://www.lipnoservis.cz">www.lipnoservis.cz</a>	48°38'26.074"N, 14°13'22.512"E
127	33	Půjčovna a servis Wave Sport	Lipno nad Vltavou	<a href="http://www.wavesport.cz">www.wavesport.cz</a>	48°38'26.443"N, 14°13'30.814"E
127	33	Půjčovna zimního vybavení Skiland	Lipno nad Vltavou	<a href="http://www.lipno-holidays.cz">www.lipno-holidays.cz</a>	48°38'23.159"N, 14°13'32.398"E
127	33	Skireál Lipno - Kramolín	Lipno nad Vltavou	<a href="http://www.lipnoservis.cz">www.lipnoservis.cz</a>	48°38'37.536"N, 14°13'16.242"E
127	66	Sport aréna Lipno	Lipno nad Vltavou	<a href="http://www.wellnessclub.cz">www.wellnessclub.cz</a>	48°38'15.23"N, 14°12'25.341"E
128	69	Klášter Vyšší Brod	Vyšší Brod	<a href="http://www.klastervyssibrod.cz">www.klastervyssibrod.cz</a>	48°37'13.688"N, 14°18'24.27"E
128	83	Vyšebrodský minipivovar	Vyšší Brod	<a href="http://www.vysebrodskypivovar.cz">www.vysebrodskypivovar.cz</a>	48°36'58.375"N, 14°18'46.034"E



## 15 Vyzkoušejte jedinečnou šumavskou pohostinnost

Pokud byste při svých zimních výletech chtěli přespat ve všech zdejších **penzionech, chatách a hotelech**, neodjeli byste odtud patrně nikdy. Tak široká je dnes nabídka.

Záleží jen na vás, jakému typu ubytování dáte přednost. Můžete využít služeb

moderně zařízených hotelů, nebo přespat v typické šumavské **roubené chalupě**. Velkou výzvou pro zdatné turisty je možnost přenocování pod širým nebem. K tomuto účelu jsou určena **nouzová nocoviště**, umístěná podél páteřní, červeně

značené turistické trasy mezi Železnou Rudou a Zadní Zvonkovou.

Pokud vám ale chybí fyzická zdatnost, dejte přednost teplé posteli. Se svačinou v batohu budete muset počítat při toulkách po odlehlých místech a na túrách v hraničním pásmu. Jinde ale mají pro vás přichystané bohaté a zajímavé jídelníčky.

Poznejte pravou šumavskou pohostinnost v ubytovacích a stravovacích zařízeních se značkou **ŠUMAVA – originální produkt®**. Jejich kompletní seznam

Přehled vybraných ubytovacích a stravovacích zařízení naleznete na následujících stránkách.

naleznete na [www.regionalni-znacky.cz](http://www.regionalni-znacky.cz). Držitelé této značky garantují vysokou kvalitu, šetrnost k životnímu prostředí, a poskytnou Vám podrobné turistické informace o regionu Šumava.



Láká vás vyzkoušet si, jak se bydlí v roubence? V některých se můžete ubytovat.



Stále více restaurací nabízí starošumavské pokrmy.

## 16 Seznam informačních center

Mapa	Infocentrum	Lokalita	Internet	GPS souřadnice	Telefon	E-mail
4	Městské kulturní a informační středisko Poběžovice	Poběžovice, náměstí Míru 210	www.sumava.net/icpobezovice	49°30'39.346"N, 12°48'9.921"E	+420 734 449 630	info@pobezovice.cz
5	Regionální informační centrum Horšovský Týn	Horšovský Týn, 5. května 50	www.horsovskytyn.cz	49°31'48.618"N, 12°56'40.751"E	+420 379 415 151	info@horsovskytyn.cz
6	Městské informační centrum Domažlice	Domažlice, nám. Míru 51	www.idomažlice.cz	49°26'24.096"N, 12°55'49.291"E	+420 379 725 852	infocentrum@mesto-domažlice.cz
7	Informační středisko Svazku obcí Chodská liga	Klenčí pod Čerchovem 118	www.sumavanet.cz/icklenci	49°26'6.467"N, 12°48'54.164"E	+420 379 795 325	is@klenci.cz
11	Informační centrum Kdyně	Kdyně, Nádražní 314	www.sumavanet.cz/ickdyne	49°23'23.745"N, 13°2'20.821"E	+420 724 066 447	infocentrum@kdyne.cz
12	Informační centrum Bavorský les - Šumava	Plzeň, Martinská 303/9	www.bavorskelesy.cz	49°44'37.66"N, 13°22'40.364"E	+420 377 322 145	info.plzen@bavorskelesy.cz
13	Informační centrum Svihov	Svihov, náměstí Dr. E. Beneše 38	www.svihov.cz	49°28'50.764"N, 13°17'7.696"E	+420 376 393 244	infosvihov@klatovsko.cz
16	Informační centrum města Klatovy	Klatovy, náměstí Míru 63	www.klatovy.cz/icklatovy	49°23'40.549"N, 13°17'35.492"E	+420 376 347 240	icklatovy@mukt.cz
18	Kulturní a informační centrum města Nýrsko	Nýrsko, Komenského 877	www.sumavanet.cz/icnyrsko	49°17'25.131"N, 13°8'20.551"E	+420 376 571 616	ic@cestonysko.cz
26	Informační centrum Eurocamp Běšiny	Běšiny 220	www.sumavanet.cz/icbesiny	49°17'43.563"N, 13°19'11.749"E	+420 376 375 011	eurocamp@besiny.cz
33	Informační turistické centrum města Železná Ruda	Železná Ruda, Javorská 154	www.sumava.net/itruda	49°8'15.93"N, 13°13'48.812"E	+420 376 397 033	itruda@sumava.net
45	Informační středisko obce Prášíly	Prášíly 110	www.sumavanet.cz/icprasily	49°6'21.044"N, 13°22'51.433"E	+420 376 589 014	isprasily@email.cz
49	Informační středisko Chanovice	Chanovice 36	www.chanovice.cz	49°24'18.983"N, 13°42'55.465"E	+420 376 514 164	icchanovice@email.cz
50	Regionální informační centrum Prácheňska	Horažďovice, Strakonická 152	www.sumavanet.cz/ihorazdovice	49°19'16.274"N, 13°42'13.785"E	+420 376 511 999	ic@horazdovice.cz
53	Městské informační centrum Sušice	Sušice, nám. Svobody 138	www.mestosusice.cz/icsusice	49°13'52.671"N, 13°31'12.914"E	+420 376 540 214	icsusice@mususice.cz
56	Městské informační středisko Hartmanice	Hartmanice 40	www.sumavanet.cz/ichartmanice	49°10'10.664"N, 13°27'15.107"E	+420 376 593 059	ishartmanice@muhartmanice.cz
61	Informační středisko a středisko ekovýchovy Kašperské Hory	Kašperské Hory, Sušická 399	www.npsumava.cz	49°8'43.39"N, 13°33'2.273"E	+420 376 582 734	iskhory@npsumava.cz
61	Městské kulturní a informační středisko Kašperské Hory	Kašperské Hory, Náměstí 1	www.sumava.net/ickhory	49°8'38.556"N, 13°33'15.056"E	+420 376 503 411	informace@kaspory.cz
63	Informační centrum Srní	Srní 113	www.sumava.net/icsrni	49°5'13.296"N, 13°28'48.738"E	+420 774 606 030	srni.infocentrum@tiscali.cz
64	Informační středisko Rokyta	0,5 km od autokempu Antýgl	www.npsumava.cz	49°3'38.329"N, 13°30'15.879"E	+420 731 530 437	isrokyta@npsumava.cz
65	Informační centrum obce Modrava	Modrava 63	www.sumavanet.cz/icmodrava	49°1'25.463"N, 13°29'54.666"E	+420 602 393 447	icmodrava@sumavanet.cz
67	Informační centrum Horská Kvilda	Horská Kvilda 40	www.horskakvilda.eu	49°3'14.904"N, 13°33'50.413"E	+420 388 435 555	info@horskakvilda.eu
70	Informační středisko Kvilda	Kvilda 14	www.npsumava.cz	49°1'9.818"N, 13°34'45.308"E	+420 388 435 544	iskvilda@npsumava.cz
72	Turistické informační centrum Stachy	Stachy 422	www.sumava.net/icstachy	49°6'6.068"N, 13°40'9.404"E	+420 380 120 270	icentrum@isumava.cz
74	Infocentrum Zadov	Zadov 477	www.relaxzadov.cz	49°4'6.736"N, 13°37'28.772"E	+420 602 450 804	info@zadov.cz
80	Informační středisko Svinná Lada	Svinná Lada 21	www.npsumava.cz	48°59'50.707"N, 13°39'11.053"E	+420 388 434 180	isslada@npsumava.cz
84	Turistické informační středisko Vimperk	Vimperk, nám. Svobody 42	www.info.vimperk.cz	49°3'9.186"N, 13°46'25.336"E	+420 388 402 230	infocentrum@mesto.vimperk.cz
96	Informační středisko a středisko ekologické výchovy Stožec	Stožec 68	www.npsumava.cz	48°51'37.002"N, 13°49'13.895"E	+420 388 335 014	isstozec@npsumava.cz
100	Kulturní a informační služby města Prachatice - Infocentrum	Prachatice, Velké nám. 1	www.kisprachatice.cz	49°0'45.37"N, 13°59'49.858"E	+420 388 607 574	infocentrum@prachatice.eu
105	Infocentrum Netolice	Netolice, Mírové náměstí 248	www.sumava.net/icnetolice	49°2'55.259"N, 14°11'44.768"E	+420 388 324 251	info@netolice.cz
107	Informační centrum Nová Pec	Nová Pec, Nové Chalupy 41	www.infocentrum.novapec.info	48°47'25.91"N, 13°56'56.868"E	+420 602 391 223	infocentrum@novapec.info
112	Kulturní informační centrum Horní Planá	Horní Planá, Náměstí 8	www.sumava-lipno.eu	48°46'1.927"N, 14°1'58.706"E	+420 380 738 008	info@sumava-lipno.eu
120	Informační centrum Bavorský les - Šumava	České Budějovice, Karla IV. 416/14	www.bavorskelesy.cz	48°58'24.711"N, 14°28'36.074"E	+420 387 202 598	info.cb@bavorskelesy.cz
122	Infocentrum Český Krumlov	Český Krumlov, nám. Svornosti 2	www.ckrumlov.cz/info	48°48'39.197"N, 14°18'55.757"E	+420 380 704 622	info@ckrumlov.cz
124	Informační centrum Frymburk	Frymburk, Náměstí 5	www.frymburk.info	48°39'42.236"N, 14°9'58.646"E	+420 724 966 060	info@frymburk.info
127	Infocentrum Lipno	Lipno nad Vltavou 87	www.lipnoservis.cz	48°38'23.621"N, 14°13'32.374"E	+420 731 410 800	info@lipnoservis.cz
128	Infocentrum Vyšší Brod	Vyšší Brod, Náměstí 104	www.vyssibrod.cz	48°36'52.897"N, 14°18'42.488"E	+420 724 336 980	infocentrum@vyssibrod.cz



[www.prima-apartmany.cz](http://www.prima-apartmany.cz)



Vydání tohoto materiálu bylo spolufinancováno Evropskou unií z Evropského fondu pro regionální rozvoj, Státním rozpočtem ČR a KÚ Jihočeského kraje. „Investice do vaší budoucnosti.“



**Vydala** © Regionální rozvojová agentura Šumava, o. p. s. • Náklad 25 000 ks • **Foto na titulní straně** © Skiareál Špičák • **Foto uvnitř** © Radek Drahný, Vladislav Hošek, Václav Hřebek, Ivan Janota, Vladimír Kunc, Tomáš Leba, Ivan Lukeš, Zbyněk Pavlásek, Jan Procházka, Daniel Selucký, Vladimír Silovský, Václav Sklenář, Václav Sebelik, Josef Štemberk, Radek Vaníš, Bára Vlášková, archiv Mi-Ja Javorník, archiv NPŠ, archiv RRA Šumava, archiv Turnerova chata • **Grafika a sazba** © 2123design, s. r. o. • **Text** Stanislava Neradová • **Tisk** DRAGON PRESS, s. r. o.

## VÁŠ UBYTOVATEL

# v oblasti Trojmezí



### Apartmány Alberg \*\*\* (lyžařské středisko Mitterdorf)

Am Dorfplatz 1, D-94158 Mitterfirmiansreut

(kapacita 32 lůžek)

Tel.: +420 608 747 575

[www.prima-apartmany.cz](http://www.prima-apartmany.cz)



Nově zrekonstruovaný objekt v horské vesničce Mitterfirmiansreut (Mitterdorf) na bavorské straně Šumavy jen asi 300 m od státních hranic. Objekt se nachází přímo pod jednou ze sjezdovek lyžařského střediska Mitterdorf. Mitterfirmiansreut (Mitterdorf) je střediskem zimních sportů a v létě ideálním výchozím místem pro ty, kteří chtějí pěšky neb na kole poznávat krásy Bavorského lesa na německé a Šumavy na české straně společné hranice. Hostům je k dispozici šest zcela samostatných apartmánů (2 x 4 lůžka + 2 x 5 lůžek + 2 x 7 lůžek) s celkovou kapacitou až 32 lůžek (+ 4 přistýlky). Každý apartmán je vybaven obytnou místností s TV a zařízeným kuchyňským koutem, dvěma ( třemi ) ložnicemi a koupelnou se sprchou a WC. V objektu je možné zajistit i stravování.



### Apartmány Na Zlaté stezce \*\*\* ( NP Šumava - Č. Žleby)

České Žleby 29, CZ 38444 Stožec

(kapacita 35 lůžek)

Tel.: +420 608 747 575

[www.prima-apartmany.cz](http://www.prima-apartmany.cz)



Ve vyšším standardu zrekonstruovaná původní usedlost v horské vesničce České Žleby, která se nachází pod Žlebským vrchem (1.080 m) v jižní části Šumavy jen asi 3 km od hranic s Německem. České Žleby jsou nejvýše položenou osadou jižní části Šumavy (940 m) a nabízejí mnoho krásných výhledů do okolí. Osada je připomínána již ve 13. století a díky své unikátní poloze na trase historické „Zlaté stezky“ původně patřila k jedné z nejvýznamnějších obcí této části Šumavy. Objekt apartmánového domu nabízí hostům možnost ubytování v celkem deseti pokojích (5 x 3 lůžka + 5 x 4 lůžka = 35 lůžek). Každý pokoj je stylově vybaven a disponuje vlastním sociálním zařízením se sprchou a WC. Součástí každého pokoje je i TV/SAT. Hostům jsou k dispozici čtyři plně vybavené kuchyňky. V případě zájmu je možné zajistit i stravování ve stylové restauraci v přízemí objektu.



Bayerischer Wald  
Dreiländereck